

Arberregion · Land der Acht Tausender



# Gästekarteninfos & Fahrpläne

Sommer 2024



Kostenlos mit Bus und Zug  
ÖPNV - Fahrpläne  
15.05.2024 - 31.10.2024



# DIE GÄSTEKARTE



Einfach,  
kostenlos und  
umwelt-  
freundlich!

Jeder Gast, auch jedes Kind, erhält für die Dauer seines Aufenthaltes, am Ankunftstag direkt von seinem Gastgeber die persönliche Gästekarte – in Papierform oder digital.



## Ihre Vorteile mit der GUTi-Gästekarte

- kostenlose Leistungen (Seite 4)
- Ermäßigungen (Seite 4+5)
- kostenlos unterwegs mit Bus und Bahn im gesamten GUTi-Gebiet (Seite 6+7)
  - im Landkreis Cham
  - im Landkreis Regen
  - im Landkreis Freyung-Grafenau
  - westlicher Bezirk Pilsen und Südböhmen in Tschechien




Nur Fahrplanauszüge - Alle Angaben ohne Gewähr -  
Fahrplanänderungen vorbehalten

## NEU: Die digitale Gästekarte für's Smartphone

Haben Sie Ihre Unterkunft schon gebucht? Dann fragen Sie am besten gleich bei Ihrem Gastgeber nach der digitalen Gästekarte.

Einfach Mailadresse angeben und schon wird die Gästekarte digital – auch bereits vor Antritt des Urlaubes – an Ihr Smartphone geschickt.

Dies ist ein Zusatzangebot, als Gast können Sie weiterhin zwischen der klassischen Gästekarte auf Papier oder der digitalen Gästekarte wählen. Die Gästekarte gilt vom Anreisetag bis zum Abreisetag als Fahrticket.



## „Wohin-Du-Willst-App“ - Mobilitätsplaner

Alle öffentlichen Verkehre sowie der Fernverkehr sind in der „Wohin-Du-Willst-App“ integriert. Neben der Preisauskunft kann auch der Fahrschein online erworben werden.



### Infos und Download unter:

[www.wohin-du-willst.de](http://www.wohin-du-willst.de)

**Beachten Sie:** Nur die Fahrten innerhalb des GUTi-Geltungsbereiches sind kostenfrei.



## Hinweise für Bus und Bahn

- Gästekarte gilt vom Anreisetag bis zum Abreisetag als Fahrticket
- Geltungszeitraum für GUTi: Montag-Freitag ab 8:00 Uhr  
Wochenende und Feiertage ganztägig
- Fahrradmitnahme im Zug möglich (Oberpfalzbahn sogar kostenlos)
- Ein Anspruch auf Fahrradmitnahme besteht nicht
- Fahrradmitnahme im Bus  
Fahrradticket im Bus 3,- Euro, aufgrund des begrenzten Raumes entscheidet der Busfahrer, ob eine Mitnahme möglich ist
- Gruppen (ab 8 Personen) mind. einen Werktag vorher anmelden
- Rückfragen und Infos unter Mobilitätszentrale Landkreis Cham  
Tel. 09971/78480
- Tageskarte Hund 3,50 Euro
- Kleine Hunde im Handgepäck werden unentgeltlich befördert
- Für die Mitnahme von Hunden besteht Maulkorbpflicht

## Kostenlose Leistungen mit der Gästekarte:

- ✓ 1x kostenloser Schnuppereintritt ins Ossebad Lam ab 17.00 Uhr
- ✓ kostenlos unterwegs mit Bus und Bahn
- ✓ kostenlose Teilnahme an den geführten Wanderungen der Tourist-Infos im Lamer Winkel (ausgenommen evtl. Transferkosten, Einkehr, ...)
- ✓ kostenloser Eintritt in das Handwerksmuseum am Drexler-Hof Arrach
- ✓ kostenloser Eintritt in das Mineralienmuseum am Drexler-Hof Arrach
- ✓ kostenlose Buchausleihe in der Gemeindebücherei Lam
- ✓ kostenloses Lamer Winkel Erlebnismagazin – Heimat auf Zeit

## Ermäßigungen mit der Gästekarte:

(Höhe der Ermäßigung in Klammern)

- ▶ Wanderkarte Lamer Winkel (6,00 €)
- ▶ Mountainbikekarte Lamer Winkel (6,00 €)
- ▶ Wandernadeln Lamer Winkel (1,00 €)
- ▶ Bayerwald-Tierpark Lohberg (1,00 € p. Erw., 1,00 € p. Familienkarte)
- ▶ Kleine Arberseebahn (0,50 € p. Erw. bei Hin- und Rückfahrt)
- ▶ Ossebad Lam (1,00 € p. Erw., 1,00 € p. Minikarte (bis 3 Pers.), 2,00 € p. Maxikarte (bis 5 Pers.)) Kein Doppelrabatt möglich!
- ▶ Erlebnis Minigolf Arrach (0,50 €)
- ▶ Schnapsbrennerei am Drexler-Hof Arrach (3% auf Einkauf), kostenlose Schnapsprobe
- ▶ Mineralienmuseum am Drexler-Hof Arrach (3% auf Einkauf)
- ▶ Sport Geiger Arrach (5% auf Einkauf und Verleih)
- ▶ Ponyreiten auf dem Reiterhof Mühlbauer in Kummersdorf (0,50 €)
- ▶ Sport- und Freizeitzentrum Hohenbogen (0,50 € auf Berg- und/oder Talfahrt)
- ▶ Wallfahrtsmuseum Neukirchen b. Hl. Blut (1,00 € p. Erw.)
- ▶ Silberbergwerk Bodenmais (0,50 € p. Erw.)
- ▶ Sesselbahn Silberberg Bodenmais (0,50 € p. Erw.)
- ▶ Arber Bergbahn
- ▶ BayerwaldXperium St. Englmar (0,50 € p. Erw.)
- ▶ WaldWipfelWeg St. Englmar (0,50 € p. Erw.)
- ▶ d'Rodelbahn St. Englmar (1 Fahrt gratis bei Kauf einer 6er Karte)
- ▶ Ausstellung „Faszination Universum“ Bad Kötzing (0,50 €)
- ▶ Anleitner Erlebnis.Brennerei Bad Kötzing (3 % auf Einkauf)
- ▶ Kanuverleih aqua hema Blaubach (3,00 € pro Boot)
- ▶ Kanuverleih Zankl Miltach (1,00 € pro Boot)
- ▶ Drachenhöhle Furth im Wald (10 % auf Eintritt)
- ▶ Landestormuseum Furth im Wald (0,50 € p. Erw.)
- ▶ Waldmuseum Zwiesel (1,00 € p. Erw.)
- ▶ Naturparkwelten Bayerisch Eisenstein (0,50 €)
- ▶ Baumwipfelpfad Neuschönau (1,50 € p. Erw.)

**Bitte Ihre Gästekarte für alle Leistungen vorzeigen.**

Stand: April 2024

## Ermäßigung im Ossebad mit der Gästekarte:

### 1x kostenloser „Schnuppereintritt“

Nutzung von Hallenbad, Freibad, Dampfbad, Infrarotkabine und Sauna zum Feierabendtarif ab 17.00 Uhr

Aufzahlung von 4,00 € p.P. für den ganztägigen Besuch möglich!

### außerdem Ermäßigung bei:

Tageskarte Erwachsener ...1,00 €  
Mini-Karte (bis 3 Pers.)\* ....1,00 €  
Maxi-Karte (bis 5 Pers.)\* ...2,50 €

\*siehe Badetarife

Bei Quartieren mit Logo



oder



Eintritt ins Ossebad frei!



### Bayerwald-Tierpark Lohberg

1,00 € - Ermäßigung pro Erwachsener  
1,00 € - Ermäßigung pro Familienkarte



einen „Schnupper-Eintritt“ im Ossebad kostenlos ab 17.00 Uhr; Nutzung von Hallenbad, Freibad, Dampfbad, Sauna und Infrarotkabine

## Wanderkarte Lamer Winkel

mit 25 markierten Wandertouren im Lamer Winkel mit Detailinformationen, Etappenabschnitt „Goldsteig“ nur 2,- € Schutzgebühr (statt 8,- €)



## Wandernadel



5,- € (statt 6,- €) bei Nutzung der App SummitLynx (digitales Tourenbuch): 2,- €



## Mountainbikekarte Lamer Winkel

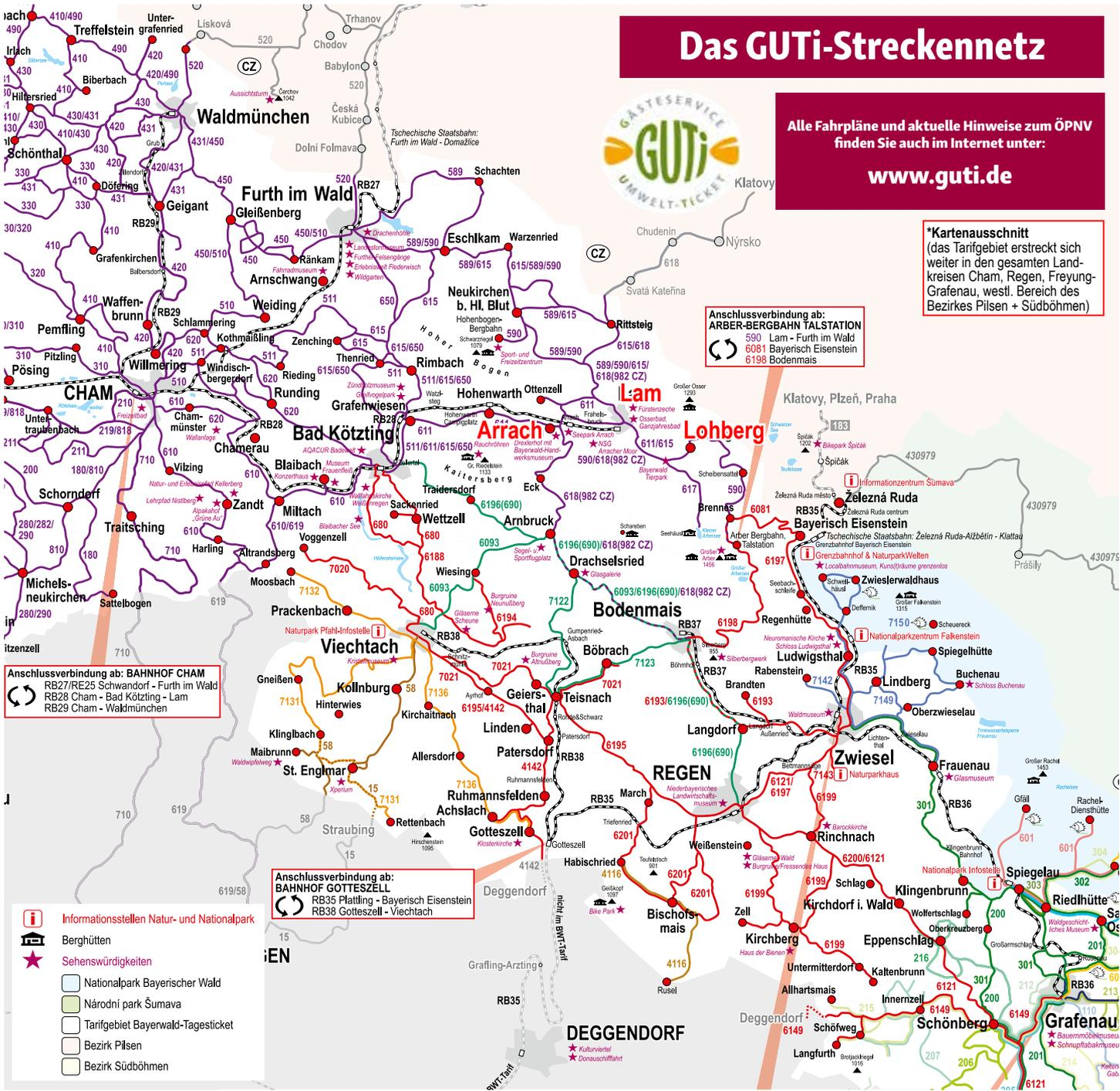
mit Tourenvorschlägen für Mountainbike & E-Bike, Etappenabschnitt „TransBayerwald“ und „IronCurtain-Trail“, Lamer-Winkel-Arber-Radweg, Zellertal-Radweg, Informationen zu E-Bike Ladestationen nur 2,- € (statt 8,- €)

# Das GUTi-Streckennetz



Alle Fahrpläne und aktuelle Hinweise zum ÖPNV finden Sie auch im Internet unter:  
[www.guti.de](http://www.guti.de)

\*Kartenausschnitt (das Tarifgebiet erstreckt sich weiter in den gesamten Landkreisen Cham, Regen, Freyung-Grafenau, westl. Bereich des Bezirkes Pilsen + Südböhmen)



Anschlussverbindung ab: **ARBER-BERGBAHN TALSTATION**  
590 Lam - Furth im Wald  
6081 Bayerisch Eisenstein  
6198 Bodenmais

Anschlussverbindung ab: **BAHNHOF CHAM**  
RB27/RE25 Schwandorf - Furth im Wald  
RB28 Cham - Bad Kötzing - Lam  
RB29 Cham - Waldmünchen

Anschlussverbindung ab: **BAHNHOF GOTTESZELL**  
RB35 Plattling - Bayerisch Eisenstein  
RB38 Gotteszell - Viechtach

- i** Informationsstellen Natur- und Nationalpark
- Berghütten
- Sehenswürdigkeiten
- Nationalpark Bayerischer Wald
- Národní park Šumava
- Tarifgebiet Bayerwald-Tagesticket
- Bezirk Pilsen
- Bezirk Südböhmen

## AUSFLUGSEMPFEHLUNGEN (jeweils Lam als Startpunkt angegeben)

Seite 14-17

### Mit dem Zug RB 28 von Lam über Arrach – Bad Kötzing nach Cham



#### AUSFLUGSTIPPS

#### » ZU FUSS VON LAM NACH ARRACH ODER UMGEKEHRT

#### » IN ARRACH:

Handwerksmuseum, Holzkunstmuseum, Bärwurzerei, NaturArtParks, Arracher Seepark, Erlebnis-Minigolf Anlage

#### » IN BAD KÖTZING:

Kurpark, Wallfahrtskirche Weißenregen, Spielbank, Bärwurzereien, Kaffeerösterei, Ausstellung „Faszination Universum“

Wandertipps: Wanderweg Blaibacher See (ca. 8 km)

Rundwanderung Sperlhammer (ca. 5 km)

#### » IN CHAM:

Stadtbummel, Florian-Geyer-Brücke, 7 Kirchen, Bierort  
Wandertipp: Chammünsterweg (ca. 6 km)

Seite 18-19

### Mit dem Bus VLC 611/RBO 6068 von Lam über Arrach - Schönbuchen nach Bad Kötzing



#### AUSFLUGSTIPPS

» **SIEHE OBEN:** Mit dem Zug nach Bad Kötzing und Cham

» **WANDERTIPP:** Von Schönbuchen über den Kaitersberg nach Arrach und Lam

Seite 26-27

### Mit dem Bus VLC 618 / CZ 982 von Lam über Arrach - Eck - Arnbruck nach Bodenmais



#### AUSFLUGSTIPPS

» **ECK:** Fußweg zur Aussichtsplattform „Skywalk“ (ca. 10 min.), Wandertipps: 8-Tausender-Wanderung, Wanderung vom Eck über Einödhöfe nach Lam, Wanderung nach Arnbruck (6 km)

» **IN ARNBRUCK:** Glasdorf Weinfurter, Totenbrettergruppe an der Liebfrauenkapelle (ca. 500 m vom Ortskern entfernt), Bärwurzerei

» **IN BODENMAIS:** Bergwerk/Sesselbahn Silberberg, Joska Kristall, Wanderung zum Hochfall (ca. 7 km), Wanderung Rißlochwasserfälle (6 km)

Seite 12

### Mit dem Bus VLC 690/RBO 6196 von Bad Kötzing nach Bodenmais



#### AUSFLUGSTIPPS

» **IN ARNBRUCK:** Glasdorf Weinfurter, Bärwurzerei

» **IN BODENMAIS:** Joska Kristall, Ortsspaziergang

Seite 20-21

### Mit dem Bus VLC 612/RBO 6073 von Lam nach Lohberg

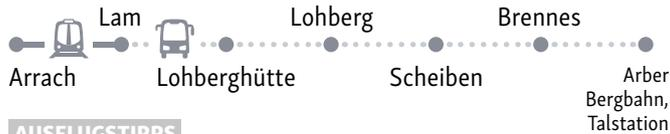


» **WANDERTIPP:** von Lohberghütte über Schwarzenbach zu den Einödhöfen nach Lam

» **IN LOHBERGHÜTTE:** Kleine Arberseebahn, Bayerwald Tierpark

» **IN LOHBERG:** Naturfreibad Huberweiher, Parkanlage OGV Lohberg, Glaskunst Elke Frisch

## Mit dem Bus VLC 590/RBO 6080 von Lam über Lohberghütte - Lohberg - Scheibensattel - Brennes zur Arber Bergbahn, Talstation



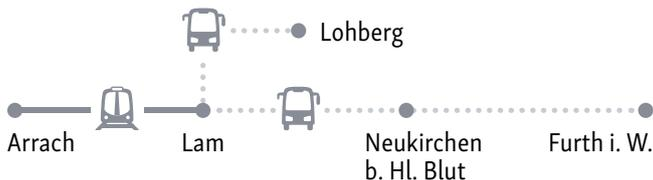
### AUSFLUGSTIPPS

- » **ZU FUSS VON LAM NACH LOHBERG ODER UMGEKEHRT**
- » **IN LOHBERGHÜTTE:** Kleine Arberseebahn, Bayerwald Tierpark
- » **IN LOHBERG:** Naturfreibad Huberweiher, Parkanlage OGV Lohberg, Glaskunst Elke Frisch
- » **SCHEIBENSATTEL:** Wandertipp: Zwercheck
- » **AM BRENNES:**  
Umstieg in Bus Richtung Bayer. Eisenstein
- » **AN DER ARBER BERGBAHN, TALSTATION:**  
Umstieg in Bus Richtung Bodenmais
- » **ARBER BERGBAHN:** Gondelbahn, Arbergipfel Rundwanderweg (2 km), Wanderung zum Gr. Arbersee (4 km), Wanderung zum Gr. Arber (4 km)

Am Brennes besteht Anschluss mit der Linie RBO 6081 nach Bayerisch Eisenstein.

An der Arber Bergbahn, Talstation besteht Anschluss mit der Linie RBO 6198 nach Bodenmais.

## Mit dem Bus VLC 590/RBO 6080 von Lohberg oder Lam nach Neukirchen b. Hl. Blut und Furth im Wald



### AUSFLUGSTIPPS

- » **WANDERTIPPS:**  
vom Tanneneck über Rotes Kreuz nach Lambach und Lam  
vom Tanneneck über Kolmsteiner Kircherl nach Engelshütt und Lam
- » **IN NEUKIRCHEN B. HL. BLUT:**  
Wallfahrtskirche, Wallfahrtsmuseum, Klangweg, Klostergarten
- » **IN FURTH IM WALD:** Felsengänge, Flederwisch, Drachenhöhle, Wildgarten

## Mit dem Bus RBO 6198 von Arber Bergbahn, Talstation über Gr. Arbersee - Bretterschachten nach Bodenmais



### AUSFLUGSTIPPS

- » **GR. ARBERSEE:** Arbersee Rundwanderweg (2 km)
- » **AKTIVZENTRUM BRETTERSCHACHTEN:**  
Wanderung über Mittagsplatzl - Gr. Arber - Brennes
- » **IN BODENMAIS:** Joska Kristall, Bergwerk/Sesselbahn Silberberg, Wanderung zum Hochfall (ca. 7 km), Wanderung Rißlochwasserfälle (6 km)

## Mit dem Bus RBO 6081 von Brennes Sporthotel nach Bayerisch Eisenstein



### AUSFLUGSTIPPS

- » **IN BAYERISCH EISENSTEIN:**  
„NaturparkWelten“ im Grenzbahnhof, Kuns(t)räume, Localbahnmuseum, Waldmanufakturen-Laden, Schauglashütte  
Wandertipp: von Bayerisch Eisenstein zum Schwellhäusl

## Mit dem Zug Waldbahn/RB 35 von Bayerisch Eisenstein über Ludwigsthal nach Zwiesel



### AUSFLUGSTIPPS

- » **IN LUDWIGSTHAL:** Haus zur Wildnis (Nationalpark)
- » **IN ZWIESEL:** Glashütte Schott (vom Bahnhof ca. 500 m entfernt), Dampfbierbrauerei Pfeffer, Waldmuseum

Taxi im Lamer Winkel:  
Lam: Frisch, Tel. 09943-9437666  
Lohberg: Menacher, Tel. 0151-15558152

## Mit dem Bus RBO 6196 von Bad Kötzing nach Bodenmais



### 6196 Bad Kötzing - Arnbruck - Drachselsried - Bodenmais - Regen

	Mo-Fr			Samstag
Bad Kötzing, Bahnhof	10.15	13.25	17.20	11.00
Arnbruck, Dorfplatz	10.35	13.46	15.00	17.43
Drachselsried, Dorfplatz	10.40	13.51	15.05	17.47
Bodenmais, Joska Arkaden	10.54	14.05	15.15	18.02
Bodenmais, Rathaus/Bahnhof	11.12	14.11	15.15	18.04
Regen, Bahnhof	11.35	14.36	18.19	12.00

- Fahrplanauszug -

### 6196 Regen - Bodenmais - Drachselsried - Arnbruck - Bad Kötzing

	Mo-Fr	
Regen, Bahnhof	12.05	
Bodenmais, Rathaus/Bahnhof	12.35	16.25
Bodenmais, Joska Arkaden	12.36	16.27
Drachselsried, Dorfplatz	12.50	16.40
Arnbruck, Dorfplatz	9.20	12.55
Bad Kötzing, Bahnhof	9.38	13.20

An Sonn- und Feiertagen kein Busverkehr.

## Mit dem Zug RB 28 von Lam über Bad Kötzing mit Bus RBO 6188 nach Viechtach mit Bus 58 weiter nach St. Englmar



### Von Lam nach St. Englmar

Hinfahrt: Mo-Fr (nicht an allgemeinen Feiertagen)		Rückfahrt:	
<b>Zug RB 28</b>			
Lam, Bahnhof ab	08.06	an 17.32	
Arrach, Bahnhof ab	08.11	an 17.28	
Bad Kötzing, Bahnhof an	08.30	ab 17.09	
<b>Weiterfahrt mit dem Bus VLC 680/RBO 6188</b>		<b>Weiterfahrt mit Zug RB 28</b>	
Bad Kötzing, Bahnhof ab	08.35	an 16.58	
Viechtach, Bahnhof/ZOB an	09.14	ab 16.37	
<b>Weiterfahrt mit dem Bus 58</b>		<b>Weiterfahrt mit Bus RBO 6188</b>	
Viechtach, Bahnhof/ZOB ab	10.30	an 14.12	16.12
St. Englmar, Dorf an	11.00	ab 13.44	15.44
Maibrunn, WaldWipfelWeg an	11.07	ab 13.35	15.35 Bus 58

Ab Viechtach besteht täglich und mehrfach am Tag die Möglichkeit mit der Linie 58 Richtung Sankt Englmar zu fahren. In den Tourist-Infos erhalten Sie den Original-Aushangfahrplan.

### AUSFLUGSTIPPS

- » **VIECHTACH:** Kristallmuseum, Nostalgiehaus, Kulturzentrum Altes Rathaus, Naturschutzgebiet Großer Pfahl
- » **ST. ENGLMAR:** Kletterwald, Bayerwald Xperium, Kurpark, Wandertouren (Pröller, Predigtstuhl)
- » **GRÜN:** Rodel- und Freizeitspaß d' Rodelbahn
- » **MAIBRUNN:** WaldWipfelWeg

## Mit der Waldbahn RB 38 von Viechtach bis Teisnach „Bayerisch Kanada“ entdecken



Die Waldbahn RB 38 schlängelt sich zwischen Viechtach und Teisnach entlang des Flusses „Schwarzer Regen“. Dieser Streckenabschnitt mit seiner wildromantischen Flusslandschaft, seinen Schluchtwäldern und Felsen wird zu Recht „Bayerisch Kanada“ genannt.

### AUSFLUGSTIPPS

- » **Fahrt mit der Waldbahn** von Viechtach nach Teisnach und zurück
- » **Wanderung** von Teisnach nach Gumpenried
- » **Wanderung** von Viechtach bzw. Schritzmühle nach Gumpenried mit Zugfahrt kombinieren

Die abgebildeten Fahrzeiten und Haltepunkte stellen nur einen Auszug aus dem Gesamtfahrplan der Waldbahn RB 38 dar. Original-Fahrpläne und Wandertipps in den Tourist-Infos erhältlich.

### RB 38 Gotteszell - Teisnach - Viechtach

WBA-Züge 2. Klasse ☺ ♿

Zug	RB38 87064 Mo-Sa ☺ 2. A	RB38 87068 Mo-Sa ☺ 2. A	RB38 87070 Mo-Sa ☺ 2. A	RB38 87072 Mo-Sa ☺ 2. A	RB38 87074 Mo-Fr ☺ 2. A	RB38 87076 Sa, So ☺ 2. A	RB38 87078 Mo-Fr ☺ 2. A	RB38 87080 Mo-Sa ☺ 2. A	RB38 87082 Mo-Sa ☺ 2. A	RB38 87084 Mo-Sa ☺ 2. A
von										
Gotteszell	9:38	10:38	11:38	12:38	13:36	14:38	15:38	16:38	17:38	
Ruhmannsfelden	× 9:46	× 10:46	× 11:46	× 12:46	× 13:44	× 14:46	× 15:46	× 16:46	× 17:46	
Patersdorf	× 9:50	× 10:50	× 11:50	× 12:50	× 13:48	× 14:50	× 15:50	× 16:50	× 17:50	
Teisnach Rohde&Schwarz	× 9:54	× 10:54	× 11:54	× 12:54	× 13:52	× 14:54	× 15:54	× 16:54	× 17:54	
Teisnach	9:56	10:56	11:56	12:56	13:54	14:56	15:56	16:56	17:56	
Viechtach	10:00	11:00	12:00	13:00	13:58	14:00	15:00	16:00	17:00	
Gumpenried-Asbach	× 10:07	× 11:07	× 12:07	× 13:07	× 14:05	× 14:07	× 15:07	× 16:07	× 17:07	× 18:07
Schritzmühle	× 10:18	× 11:18	× 12:18	× 13:18	× 14:16	× 14:18	× 15:18	× 16:18	× 17:18	× 18:18
Viechtach	10:20	11:20	12:20	13:20	14:19	14:21	15:20	16:20	17:20	18:20
nach										

### RB 38 Viechtach - Teisnach - Gotteszell

WBA-Züge 2. Klasse ☺ ♿

Zug	RB38 87067 Mo-Sa ☺ 2. A	RB38 87069 Mo-Sa ☺ 2. A	RB38 87071 Mo-Sa ☺ 2. A	RB38 87073 Mo-Sa ☺ 2. A	RB38 87075 Mo-Fr ☺ 2. A	RB38 87077 Sa, So ☺ 2. A	RB38 87079 Sa, So ☺ 2. A	RB38 87081 Mo-Sa ☺ 2. A	RB38 87083 Mo-Sa ☺ 2. A	RB38 87085 Mo-Sa ☺ 2. A
von										
Viechtach	8:38	9:36	10:36	11:36	12:34	13:26	13:36	14:36	15:36	16:36
Schritzmühle	× 8:42	× 9:40	× 10:40	× 11:40	× 12:40	× 13:30	× 13:40	× 14:40	× 15:40	× 16:40
Gumpenried-Asbach	× 8:53	× 9:51	× 10:51	× 11:51	× 12:51	× 13:41	× 13:51	× 14:51	× 15:51	× 16:51
Teisnach	8:58	9:58	10:58	11:58	12:58	13:52	13:58	14:58	15:58	16:58
Viechtach	9:00	10:00	11:00	12:00	13:00	13:54	14:00	15:00	16:00	17:00
Teisnach Rohde&Schwarz	× 9:02	× 10:02	× 11:02	× 12:02	× 13:02	× 13:56	× 14:02	× 15:02	× 16:02	× 17:02
Patersdorf	× 9:06	× 10:06	× 11:06	× 12:06	× 13:06	× 13:59	× 14:06	× 15:06	× 16:06	× 17:06
Ruhmannsfelden	9:10	10:10	11:10	12:10	13:10	14:06	14:10	15:10	16:10	17:10
Gotteszell	9:17	10:17	11:17	12:17	13:17	14:13	14:17	15:17	16:17	17:17
nach										



Hunde tragen Maulkorb im Zug!  
(gem. TBl §15)

- ☺ nicht an allg. Feiertagen
- ☺ auch an allg. Feiertagen

WBA waldbahn, Züge führen 2. Klasse

☺ Zug führt einen für Rollstuhlfahrer geeigneten Wagen mit extra breiten Türen,

Stellflächen für Rollstühle und behindertengerechtem WC

♿ Kleinkindabteil

☺ Zug mit Stellplätzen im Fahrradabteil, Mehrzweckabteil, Fahrradmitnahme begrenzt möglich

I Zug hält nicht an dieser Station

☺ Zug kehrt nicht täglich

O Ankunft

X Zug hält nur bei Bedarf

Gültig vom  
10.12.2023 - 14.12.2024

waldbahn-Kundencenter  
Internet: www.waldbahn.de  
Hotline: 089 5488897-25

Aussteigen: Sobald die Stationsanzeige im Zug Ihre gewünschte Ausstiegs-Station anzeigt, drücken Sie bitte auf die Haltewunsch-Taste. Zur Bestätigung für Sie erscheint in der Stationsanzeige "Wagen hält".

Einsteigen: Stellen Sie sich bitte rechtzeitig zur planmäßigen Abfahrtszeit des Zuges so auf den Bahnsteig, dass unser Triebfahrzeugführer Sie sieht.

**RB 28 Lam - Bad Kötzing - Cham**



RB 28 – 2. Klasse

Zug	RB27 79790 	RB28 79792 	RB28 79792 RB27 79757 	RB28 79794 	RB28 79796 	RB28 79798 	RB28 79788 	RB28 79800 	RB28 79802 	RB28 79804 	RB28 79806 	RB28 79808 	RB28 79810 	RB28 79812 	RB28 79814 	RB28 79816 	RB28 79818 	RB28 79820 
	Mo-Fr <b>1</b>	Mo-Fr <b>2</b>	Mo-Fr <b>3</b>	Sa,So <b>4</b>	Mo-Fr <b>4</b>	Sa,So <b>4</b>	Mo-Fr <b>1</b>			Mo-Fr <b>1</b>	Sa,So <b>5</b>	Mo-Fr <b>1</b>						
von																		
Lam	4 43	6 00	6 00	6 17	<b>2</b> 7 02	7 34	8 06	9 34	11 34	12 56	13 34	14 00	15 34	17 36	19 36	<b>7</b> 20 47	<b>9</b> 21 34	<b>11</b> 23 46
Frahelsbruck	x 4 46	x 6 03	x 6 03	x 6 20	x 7 06	x 7 37	x 8 09	x 9 37	x 11 37	x 12 59	x 13 37	x 14 03	x 15 37			x 20 50	x 21 37	x 23 49
Arrach	4 48	6 05	6 05	6 22	7 08	7 39	8 11	9 39	11 39	13 01	13 39	14 05	15 39	17 41	19 41	20 52	21 39	23 51
Hohenwarth	x 4 54	x 6 11	x 6 11	x 6 28	x 7 14	x 7 45	x 8 17	x 9 45	x 11 45	x 13 07	x 13 45	x 14 11	x 15 45	x 17 46	x 19 46	x 20 58	x 21 45	x 23 57
Hohenwarth Campingplatz	x 4 56	x 6 13	x 6 13	x 6 30	x 7 17	x 7 47	x 8 19	x 9 47	x 11 47	x 13 09	x 13 47	x 14 13	x 15 47	x 17 49	x 19 49	x 21 00	x 21 47	x 23 59
Watzlsteg	x 4 58	x 6 15	x 6 15	x 6 32	x 7 19	x 7 49	x 8 21	x 9 49	x 11 49	x 13 11	x 13 49	x 14 15	x 15 49			x 21 02	x 21 49	12 x 0 01
Grafenwiesen	5 01	6 18	6 18	6 35	7 22	7 52	8 24	9 52	11 52	13 14	13 52	14 18	15 52	17 53	19 53	21 05	21 52	0 04
Zellertal	5 07	6 24	6 24	6 41	7 29	7 58	8 29	9 58	11 58	13 20	13 58	14 24	15 58	17 59	19 59	21 11	21 58	0 10
Bad Kötzing	o 5 08	6 25	6 25	6 42	<b>2</b> 7 33	7 59	8 30	9 59	11 59	13 21	13 59	14 26	15 59	18 00	20 00	21 12	21 59	0 11
Bad Kötzing	5 10	6 28	6 28	6 44	<b>1</b> 7 36	8 01		10 01	12 01	13 23	14 01	14 27	16 01	18 01	20 01	21 14	22 01	0 13
Blaibach (Oberpf)	5 18	6 36	6 36	6 52	7 44	8 09		10 09	12 09	13 31	14 09	14 35	16 09	18 09	20 09	21 22	22 09	0 21
Miltach	5 22	6 40	6 40	6 56	7 49	8 13		10 13	12 13	13 35	14 13	14 40	16 13	18 13	20 13	21 26	22 13	0 25
Chamerau	5 30	6 48	6 48	7 04	7 56	8 21		10 21	12 21	13 43	14 21	14 47	16 21	18 21	20 21	21 34	22 21	0 33
Cham (Oberpf)	5 41	6 59	6 59	7 16	<b>1</b> 8 07	8 32		10 32	12 32	13 54	14 32	14 58	16 32	18 32	20 32	<b>7</b> 21 45	<b>9</b> 22 32	<b>12</b> 0 44
nach																		
Cham (Oberpf)	5 42	7 24	7 24	7 24	<b>1</b> 8 37	8 37		10 37	12 37	14 15	14 37	15 26	16 37	20 37	20 37	<b>7</b> 22 16		
Schwandorf	o 6 15	7 57	7 57	7 57	<b>1</b> 9 05	9 05		11 05	13 05	14 51	15 05	15 59	17 05	21 05	21 05	<b>7</b> 22 54		
Cham (Oberpf)	5 30	6 32	7 07	7 07	7 24	<b>1</b> 8 41	8 41	10 38	12 38	14 38	14 38	15 25	16 41	18 41	20 38	<b>7</b> 23 46	<b>9</b> 23 46	<b>12</b> 0 48
Furth im Wald	o 6 49	7 25	7 25	7 39	<b>1</b> 8 58	8 58		10 55	12 55	14 55	14 55	15 39	16 58	18 58	20 55	<b>8</b> 0 05	<b>10</b> 0 05	<b>12</b> 1 05

- 1** nicht an allg. Feiertagen
- 2** nicht an allg. Feiertagen; auch 20. Mai
- 3** nicht an allg. Feiertagen; nicht 30. Sep
- 4** auch an allg. Feiertagen; nicht 20. Mai
- 5** auch an allg. Feiertagen
- 6** Zugnummernwechsel
- 7** Mo - Fr, nicht an allg. Feiertagen
- 8** Di - Sa, nicht nach allg. Feiertagen
- 9** Sa, So, auch an allg. Feiertagen
- 10** Mo, So, auch nach allg. Feiertagen
- 11** Sa
- 12** So

Kostenlose Fahrradmitnahme im Landkreis Cham (VLC) und auf der RB 27 bis Schwandorf.

**Geltungszeitraum für GUTi:**  
Montag-Freitag ab 8:00 Uhr  
Wochenende und Feiertage ganztägig

Länderbahn-Kundencenter Tel: 089 548897-25  
[www.oberpfalzbahn.de](http://www.oberpfalzbahn.de)

**Allgemeine Hinweise:**

**RB 27, RB 28, RB 29** Zug der oberpfalzbahn, Fahrscheinverkauf im Zug, oberpfalzbahn-Züge führen 2. Klasse

- Zug führt einen für Rollstuhlfahrer geeignete Wagen mit extra breiten Türen, Stellflächen für Rollstühle und behindertengerechtem WC
- Zug mit Stellplätzen im Fahrradabteil, Mehrzweckabteil, Fahrradmitnahme begrenzt möglich

Anschlusszug grau hinterlegt | Zug hält nicht an dieser Station o Ankunft  
{ Zug verkehrt nicht täglich x Zug hält nur bei Bedarf

**Einsteigen:** Stellen Sie sich bitte rechtzeitig zur planmäßigen Abfahrtszeit des Zuges so auf den Bahnsteig, dass unser Triebfahrzeugführer Sie sieht.

**Aussteigen:** Sobald die Stationsanzeige im Zug Ihre gewünschte Ausstiegs-Station anzeigt, drücken Sie bitte auf die Haltewunsch-Taste. Zur Bestätigung für Sie erscheint in der Stationsanzeige "Wagen hält". Bei allen Zügen innerhalb Tschechiens handelt es sich um ein Angebot der Tschechischen Bahnen (CD).

**Anerkennung VLC Tarif auf den Linien RB 27, RB 28, RB 29**  
In den Zügen der oberpfalzbahn (RB 27, RB 28, RB 29) ist Taxibestellung durch das Servicepersonal möglich.

Fahrradmitnahme ist nur im Rahmen der Kapazitäten möglich.



# RB 28 Cham - Bad Kötzing - Lam



RB 28 – 2. Klasse

Zug	RB28 79791 	RB28 79793 	RB28 79795 Sa, So	RB28 79789 	RB28 79797 	RB28 79799 	RB28 79801 	RB28 79803 	RB27 79769 RB28 79805 	RB28 79807 	RB28 79809 	RB28 79811 	RB28 79813 	RB28 79815 	RB28 79817 	RB28 79819 	RB28 79821 	
	Mo-Fr	Mo-Fr		Mo-Fr			Mo-Fr	Sa, So	Mo-Fr									
	2		1	2			2	3	Mo-Fr 4									
Furth im Wald		5 554	657		903	1103	1223	1303	1303	1503	7 1553	1703	1751	1903	2103	8 2103	9 2308	
Cham (Oberpf)	o	5 611	720		921	1121	1236	1321	1321	1521	7 1613	1721	1813	1921	2120	8 2120	9 2325	
Schwandorf		2 623	653		853	1053	1201	1253	1310	1453	1601	1653	1801	1853	2108	2204	9 2308	
Cham (Oberpf)	o	2 700	723		924	1124	1235	1324	1344	1524	1635	1724	1835	1924	2146	2237	10 041	
von																		
Cham (Oberpf)	RB 27 RB 29	5 55	5 703	729		929	1129	1249	1329	6 1355	1529	1637	1729	1837	1929	2151	8 2242	10 052
Chamerau		606	714	740		940	1140	1300	1340	1406	1540	1648	1740	1848	1940	2202	2253	103
Miltach		614	721	748		948	1148	1308	1348	1414	1548	1656	1748	1856	1948	2210	2301	111
Blaibach (Oberpf)		619	726	752		952	1152	1312	1352	1418	1552	1700	1752	1900	1952	2214	2305	116
Bad Kötzing	o	626	733	759		959	1159	1319	1359	1425	1559	1707	1759	1907	1959	2221	2312	123
Bad Kötzing		629	735	802	834	1002	1202	1323	1402	1428	1602	1709	1802	1908	2003	2224	2315	125
Zellertal		631	738	805	836	1004	1204	1325	1404	1430	1604	1711	1804	1910	2005	2226	2318	127
Grafenwiesen		636	743	810	841	1009	1209	1330	1409	1435	1609	1716	1809	1915	2010	2231	2323	132
Watzlsteg		x 638	x 745	x 813	x 844	x 1011	x 1212	x 1332	x 1411	x 1437	x 1611		x 1811		x 2012	x 2233	x 2325	x 134
Hohenwarth Campingplatz		x 641	x 748	x 815	x 846	x 1014	x 1214	x 1335	x 1414	x 1440	x 1614	x 1720	x 1814	x 1919	x 2015	x 2236	x 2328	x 137
Hohenwarth		x 643	x 750	x 817	x 849	x 1016	x 1217	x 1337	x 1416	x 1442	x 1616	x 1722	x 1816	x 1921	x 2017	x 2238	x 2330	x 139
Arrach		649	755	823	855	1022	1223	1343	1422	1448	1622	1728	1822	1927	2023	2244	2336	145
Frahelsbruck		x 652	x 758	x 826	x 857	x 1025	x 1225	x 1346	x 1425	x 1451	x 1625		x 1825		x 2026	x 2247	x 2338	x 147
Lam	o	655	5 801	828	900	1028	1228	1349	1428	1454	1628	1732	1828	1931	2029	2250	8 2341	10 150
nach																		

1 auch an allg. Feiertagen; nicht 20. Mai  
2 nicht an allg. Feiertagen  
3 auch an allg. Feiertagen

4 nicht an allg. Feiertagen; nicht 30. Sep  
5 nicht an allg. Feiertagen; auch 20. Mai  
6 Zugnummerwechsel

7 Mo - Fr, nicht an allg. Feiertagen  
8 Fr - So, auch an allg. Feiertagen  
9 Sa

10 So

Kostenlose Fahrradmitnahme im Landkreis Cham (VLC) und auf der RB 27 bis Schwandorf.

**Geltungszeitraum für GUTi:**  
Montag-Freitag ab 8:00 Uhr  
Wochenende und Feiertage ganztägig

Länderbahn-Kundencenter Tel: 089 5488897-25  
[www.oberpfalzbahn.de](http://www.oberpfalzbahn.de)

**Allgemeine Hinweise:**

**RB 27, RB 28, RB 29** Zug der oberpfalzbahn, Fahrscheinverkauf im Zug, oberpfalzbahn-Züge führen 2. Klasse

- Zug führt einen für Rollstuhlfahrer geeignete Wagen mit extra breiten Türen, Stellflächen für Rollstühle und behindertengerechtem WC
- Zug mit Stellplätzen im Fahrradabteil, Mehrzweckabteil, Fahrradmitnahme begrenzt möglich

Anschlusszug grau hinterlegt | Zug hält nicht an dieser Station o Ankunft  
{ Zug kehrt nicht täglich } Zug hält nur bei Bedarf x

**Einsteigen:** Stellen Sie sich bitte rechtzeitig zur planmäßigen Abfahrtszeit des Zuges so auf den Bahnsteig, dass unser Triebfahrzeugführer Sie sieht.

**Aussteigen:** Sobald die Stationsanzeige im Zug Ihre gewünschte Ausstiegs-Station anzeigt, drücken Sie bitte auf die Haltewunsch-Taste. Zur Bestätigung für Sie erscheint in der Stationsanzeige "Wagen hält". Bei allen Zügen innerhalb Tschechiens handelt es sich um ein Angebot der Tschechischen Bahnen (CD).

**Anerkennung VLC Tarif auf den Linien RB 27, RB 28, RB 29**

In den Zügen der oberpfalzbahn (RB 27, RB 28, RB 29) ist Taxibestellung durch das Servicepersonal möglich.

Fahrradmitnahme ist nur im Rahmen der Kapazitäten möglich.

**RBO-Linie 6068**

RBO Regionalbus Ostbayern GmbH,  
Niederfassung Mitte, Außenstelle Cham, Bahnhofstraße 11, 93413 Cham  
☎ 09971 / 8013 33, E-Mail: RBO.Cham@deutschebahn.com, www.dbregiobus-bayern.de  
Gültig ab 10.12.2023

**Geltungszeitraum für GUTi:**  
Montag-Freitag ab 8:00 Uhr  
Wochenende und Feiertage ganztägig

**Kein Verkehr an allgemeinen Feiertagen und Landesfeiertagen sowie an Heiligabend und Silvester.**

**Keine Beförderung von Schülern mit Deutschlandticket an Schultagen in der Verbindung aus:  
Oberloberg, Lohberg, Cafe Wastl, Schwarzenbach Steg, Alt- und Neuschrenkenthal, Thurnstein, Lam,  
Arrach, Bf und Rathaus, Hohenwarth und Grafenwiesen nach Bad Kötzing zurück.**

	Montag - Freitag						
Fahrtnummer	6068 001	6068 005	6068 013	6068 017	6068 027	6068 023	6068 025
Verkehrsbeschränkungen	F	S		S116	S8	S	
Anmerkungen	282			183	183		
Lam, Bahnhof	5 45	6 44	9 15			14 30	16 04
Lam, Abzw Bahnhof	5 46	6 46	9 16			14 31	16 05
Lam, Schule			9 20				16 06
Lam, Postamt	5 47	6 48	9 23			14 32	16 10
Lam, Marktplatz	5 48	6 50	9 24			14 33	16 11
Lam, Bauhof Großparkplatz	5 49	6 51	9 25			14 34	16 12
Engelshütt, Feuerwehrhaus	5 52	6 53	9 26			14 35	16 14
Irsaign	5 55	6 55	9 28			14 37	16 16
Haibühl, Ortsmitte	5 56	6 56	9 30	11 10	12 05	14 39	16 17
Haibühl, Schule				11 11	12 06		
Ottenzell, Abzw	5 58	6 58	9 31	11 13	12 08	14 41	
Ottenzell	6 00		9 34	11 15	12 10		16 21
Ottenzell, Auhof				11 16	12 11		
Arrach, Bahnhof	6 03	6 59	9 38	11 18	12 12	14 42	16 25
Arrach, Tourist-Info	6 04	7 00	9 39	11 19	12 13	14 43	16 26
Arrach, Siedlung	6 05	7 02	9 40	11 21	12 15	14 44	16 27
Vogelwiese	6 06	7 03	9 41	11 24	12 18	14 46	16 28
Großmühle, Abzw		7 05	9 43			14 48	16 30
Simpering		7 06	9 44			14 49	16 31
Hohenwarth, Sparkasse		7 08	9 45			14 52	16 32
Hohenwarth, FFw Haus		7 10	9 46			14 54	16 33
Gotzendorf		7 12	9 47			14 56	16 34
Schönbuchen		7 13	9 48			14 57	16 35
Berghäuser		7 14	9 49			14 58	16 36
Grafenwiesen, Schule		7 16	9 50			15 00	16 37
Grafenwiesen, Abzw. Hubertusweg		7 18	9 51			15 01	16 39
Feßmannsdorf		7 19	9 52			15 02	16 40
Beckendorf		7 22	9 55			15 04	16 42
Zellertal			9 56			15 05	16 43
Bad Kötzing, Schulzentrum		7 25				15 07	
Bad Kötzing, Krankenhaus			9 58			15 10	
Bad Kötzing, Westumgehung		7 30	10 00			15 13	16 44
Bad Kötzing, Bahnhof		7 32	10 01			15 15	16 45
Bad Kötzing, Großparkplatz		7 34	10 02				16 46

	Montag - Freitag												
Fahrtnummer	6068 004	6068 002	6068 008	6068 010	6068 028	6068 020	6068 022	6061 017	6073 009	6068 024	6068 026		
Verkehrsbeschränkungen	S		S	S	S	F	S	SSki	SnSki	S			
Anmerkungen	99		183				99				99		
Bad Kötzing, Großparkplatz	5 47				9 33	12 18	12 18				12 49	17 20	
Bad Kötzing, Bahnhof	5 45				9 35	12 19	12 19				12 53	17 22	
Bad Kötzing, Westumgehung					9 37	12 20	12 20				12 54	17 23	
Bad Kötzing, Schulzentrum							12 23				13 10		
Zellertal	5 52				9 40	12 25	12 25					17 25	
Beckendorf	5 53				9 41	12 26	12 26				13 18	17 26	
Feßmannsdorf	5 56				9 44	12 28	12 28				13 20	17 29	
Grafenwiesen, Abzw. Hubertusweg	5 57				9 45	12 29	12 29				13 21	17 30	
Grafenwiesen, Schule	5 58				9 46	12 30	12 30				13 22	17 31	
Berghäuser	5 59				9 47	12 31	12 31				13 23	17 32	
Schönbuchen	6 00				9 48	12 32	12 32				13 24	17 33	
Gotzendorf	6 01				9 50	12 33	12 33				13 25	17 35	
Hohenwarth, FFw Haus	6 02				9 51	12 34	12 34				13 26	17 36	
Hohenwarth, Sparkasse	6 03				9 52	12 35	12 35				13 27	17 37	
Simpering	6 04				9 55	12 36	12 36				13 28	17 38	
Vogelwiese	6 06	6 06	7 06	7 25	9 56	12 39	13 01				13 31	17 41	
Arrach, Siedlung		6 07	7 07	7 26	9 58	12 41	13 00				13 32	17 43	
Arrach, Tourist-Info		6 08	7 08	7 28	10 00	12 42	12 59				13 34	17 45	
Arrach, Bahnhof		6 09	7 10	7 30	10 02	12 44	12 57				13 36	17 47	
Ottenzell, Auhof			7 15				12 53						
Ottenzell			7 16	7 31			12 52						
Ottenzell, Abzw		6 12	7 18	7 31	10 03	12 46	12 50				13 37	17 48	
Haibühl, Ortsmitte		6 16	7 19	7 33	10 05	12 48	12 49				13 39	17 50	
Haibühl, Schule			7 20				12 48						
Irsaign		6 17		7 35	10 06	12 49	13 06				13 40	17 51	
Engelshütt, Feuerwehrhaus		6 18		7 37	10 08	12 51	13 07				13 42	17 53	
Lam, Bauhof Großparkplatz		6 19		7 38	10 09	12 52	13 09				13 45	17 54	
Lam, Marktplatz		6 21		7 39	10 11	12 57	13 10	13 10	13 10		13 46	17 56	
Lam, Postamt		6 22		7 40	10 12	12 58				13 11	13 11	13 48	17 57
Lam, Schule				7 42						13 15	13 15		
Lam, Abzw Bahnhof		6 23		7 43	10 13	12 59				13 16	13 16	13 49	18 03
Lam, Bahnhof		6 24		7 47	10 15	13 00						13 50	18 02

F in den Ferien und an schulfreien Tagen  
S nur an Schultagen  
S116 Mo, Di, Mi, Fr an Schultagen

S8 Do an Schultagen nur Mo-Fr an Schultagen in der Skisaison vom 25.12.2023 - 03.03.2024  
SSki

SnSki an Schultagen, jedoch nicht in der Skisaison vom 25.12.23 - 03.03.24. Während der Skisaison mit Skibus 6061.

183/183 siehe Generalvermerk! Haltestelle Haibühl, Schule wird nur vom 01.04 - 31.10. angefahren. Bus hält nur zum Aussteigen

99 fährt Haltestellen in anderer Reihenfolge an

612  Lam - Oberlohnberg

↓ 612



## RBO-Linie 6073

RBO Regionalbus Ostbayern GmbH,  
Niederlassung Mitte, Außenstelle Cham, Bahnhofstraße 11, 93413 Cham  
☎ 09971 / 8013 33, E-Mail: RBO.Cham@deutschebahn.com, www.dbrgiobus-bayern.de  
Gültig ab 25.12.2023

Kein Verkehr an allgemeinen Feiertagen und Landesfeiertagen

Geltungszeitraum für GUT:

Montag-Freitag ab 8:00 Uhr

Wochenende und Feiertage ganztägig

Fahrnummer	Montag - Freitag					
	6073 001	6073 017	6073 007	6073 009	6073 013	6073 015
Verkehrsbeschränkungen	S		F3	SnSki	Swint	
Anmerkungen						
Lam, Marktplatz	6 21		13 10	13 10	16 00	17 56
Lam, Postamt	6 22		13 11	13 11	16 02	17 57
Lam, Schule				13 15	16 05	
Lam, Bahnhof			13 14		16 10	18 02
Lam, Abzw Bahnhof	6 23	7 30	13 16	13 16	16 15	18 03
Thurnstein	6 24	7 31	13 17	13 17	16 16	18 04
Altschrenkenthal	6 25	7 32	13 18	13 18	16 17	18 05
Neuschrenkenthal	6 26	7 33	13 19	13 19	16 18	18 06
Schwarzenbach b. Lohberg, Steg	6 27	7 34	13 20	13 20	16 19	18 07
Lohberghütte, Tierpark	6 28	7 35	13 21	13 21	16 20	18 08
Lohberg, Gasthaus Wastl	6 29	7 36	13 22	13 22	16 21	18 09
Lohberg, Gemeindeverwaltung	6 30	7 37	13 23	13 23	16 22	18 10
Oberlohnberg	6 31	7 39	13 24	13 24	16 23	18 11

S nur an Schultagen

F3 in den Ferien und an schulfreien Tagen, jedoch nicht in den Weihnachts- und Faschingsferien. Während der Skisaison mit Skibus 6061.

Fahrnummer	Montag - Freitag						
	6073 002	6073 020	6073 006	6073 010	6073 012	6073 016	6073 018
Verkehrsbeschränkungen	S	S		F3	SnSki	Swint	
Anmerkungen							
Oberlohnberg	6 31	6 48	7 40	13 24	13 25	16 23	18 12
Lohberg, Gemeindeverwaltung	6 32	6 49	7 41	13 25	13 26	16 24	18 13
Lohberg, Gasthaus Wastl	6 33	6 50	7 42	13 26	13 27	16 25	18 14
Lohberghütte, Tierpark	6 34	6 51	7 43	13 27	13 28	16 26	18 15
Schwarzenbach b. Lohberg, Steg	6 35	6 52	7 44	13 28	13 29	16 27	18 16
Neuschrenkenthal	6 36	6 53	7 45	13 29	13 30	16 28	18 17
Altschrenkenthal	6 37	6 54	7 46	13 30	13 31	16 29	18 18
Thurnstein	6 38	6 55	7 47	13 31	13 32	16 30	18 19
Lam, Schule			7 50				
Lam, Abzw Bahnhof	6 39	6 57		13 32	13 33	16 31	18 20
Lam, Bahnhof	6 42	6 59		13 34	13 35	16 33	18 23
Lam, Postamt	6 44	7 01	7 52	13 36	13 36	16 34	18 25
Lam, Marktplatz	6 48	7 03	7 53	13 37	13 38	16 35	18 27

SnSki an Schultagen, jedoch nicht in der Skisaison vom 25.12.23 - 03.03.24. Während der Skisaison mit Skibus 6061.

Swint nur an Schultagen in der Wintersaison (01.11. - 14.05.)







**Klatovy – (Hamry) – Nýrsko – Lam – Eck – Arnbruck – Bodenmais (und zurück)**



Kreiswerke Cham - Mobilitätszentrale - Bahnhofstraße 6, 93413 Cham, Tel. 09971/78-480, oepnv@lira.landkreis-cham.de

→	Gültig 15.05. bis 31.10. 2024							Gültig 15.05. bis 31.10. 2024							←									
	Fahrtnummer Verkehrsbeschränkungen Anmerkungen							Fahrtnummer Verkehrsbeschränkungen Anmerkungen							Fahrtnummer Verkehrsbeschränkungen Anmerkungen									
	1	3	5	7	11	13	17	21	9	15	19	2	4	6	8	10	12	16	24	20	14	18	22	
<b>Klatovy, nádraží ČD</b>	ab								07:55	13:35	15:35						09:05	11:05	16:05	10:30			17:40	
Klatovy, u aut. nádr.									07:56	13:36	15:36						09:06	11:06	16:06	10:31			17:41	
Klatovy, Tylovo nábř.									07:59	13:39	15:39						09:07	11:07	16:07	10:32			17:42	
Janovice n. Uhl., nám.									08:11	13:52	15:51						09:08	11:08	16:08	10:33			17:43	
Janovice n.Uhl., Petrovice n.Uhl., rozc.									08:14	13:54	15:53						09:09	11:09	16:09	10:35			17:45	
Nýrsko, Starý Laz, rozc. 0.5									08:16	13:56	15:56						09:10	11:10	16:10				17:46	
Nýrsko, Bystřice n. Uhl., rozc.0.3									08:17	13:57	15:57						09:11	11:11	16:11				17:47	
Hamry, točna		10:06															09:12	11:12	16:12				17:48	
Hamry, host.		10:08															09:13	11:13	16:13				17:49	
Hamry, u kostela		10:11															09:14	11:14	16:14				17:50	
Hamry, rozc. 1.0		10:12															09:15	11:15	16:15				17:51	
Nýrsko, Zelená Lhota, host.		10:13															09:16	11:16	16:16				17:52	
Nýrsko, Zelená Lhota		10:14															09:17	11:17	16:17				17:53	
Nýrsko, Zelená Lhota, žel.st.rozc.1.0		10:15															09:18	11:18	16:18				17:54	
Dešenice, Milence, pfehrada		10:19															09:19	11:19	16:19				17:55	
Dešenice, Milence		10:21															09:20	11:20	16:20				17:56	
Nýrsko, samoty		10:25															09:21	11:21	16:21				17:57	
Nýrsko, u žel. st. 0.3			16:43														09:22	11:22	16:22				17:58	
Nýrsko, nám.		10:27	16:41						08:20	14:00	16:00						09:23	11:23	16:23				18:02	
Nýrsko, Komenského		10:30	16:37							14:05							09:24	11:24	16:24				18:03	
Chudenín, Skelná Huť		10:34	16:45						08:24	16:04							09:25	11:25	16:25				18:04	
Chudenín, Uhlístě		10:36	16:46						08:25	16:05							09:26	11:26	16:26				18:05	
Chudenín, Radošín, rozc.0.5		10:37	16:48						08:27	16:07							09:27	11:27	16:27				18:06	
Chudenín, Svatá Kateřina		10:39	16:49						08:28	16:08							09:28	11:28	16:28				18:07	
Chudenín, Svatá Kateřina, st. hr.		10:41	16:51						08:30	16:10							09:29	11:29	16:29				18:08	
Rittsteig, Dorfplatz		10:43	16:53						08:32	16:12							09:30	11:30	16:30				18:09	
Neurittsteig		10:45	16:55						08:34	16:14							09:31	11:31	16:31				18:10	
Absetz, Gh. Tanneneck		10:49	16:59						08:38	16:18							09:32	11:32	16:32				18:11	
Buchetbühl		10:51	17:01						08:40	16:20							09:33	11:33	16:33				18:12	
Engelshütt		10:53	17:03														09:34	11:34	16:34				18:13	
Lam, Marktplatz		10:55	17:05														09:35	11:35	16:35				18:14	
Lam, Postamt		10:57	17:07														09:36	11:36	16:36				18:15	
Oberlohberg		08:50			19:20												09:37	11:37	16:37				18:16	
Lohberg, Gemeindeverwaltung		08:51			19:21		10:02										09:38	11:38	16:38				18:17	
Lohberg, Gasthaus Wastl		08:52			19:22		10:03										09:39	11:39	16:39				18:18	
Lohberg, Tierpark		08:53			19:23		10:04										09:40	11:40	16:40				18:19	
Schwarzenbach, Steg		08:54			19:24		10:05										09:41	11:41	16:41				18:20	
Neuschrenkenthal		08:55			19:25		10:06										09:42	11:42	16:42				18:21	
Altschrenkenthal		08:56					10:07										09:43	11:43	16:43				18:22	
Thürnstein		08:57					10:08										09:44	11:44	16:44				18:23	
Lam, Bahnhof	an	09:00	10:58	17:09	19:28		10:10		08:45	16:25							09:45	11:45	16:45				18:24	
Lam, Bahnhof	ab	09:03	11:00	17:10	19:38	08:11	10:11	15:00	17:05	08:45	16:29						09:46	11:46	16:46				18:25	
Lam, Abzw. Bahnhof		09:04	11:01	17:11	19:39	08:12	10:12		17:06								09:47	11:47	16:47				18:26	
Lam, Postamt		09:05	11:02	17:12	19:40	08:13	10:13		17:07	08:47	16:31						09:48	11:48	16:48				18:27	
Lam, Marktplatz		09:07	11:04	17:14	19:42	08:15	10:15		17:09	08:50	16:33						09:49	11:49	16:49				18:28	
Engelshütt		09:08	11:05	17:15	19:43	08:16	10:16		17:10	08:52	16:35						09:50	11:50	16:50				18:29	
Irsaign		09:10	11:07	17:17	19:45	08:18	10:18		17:12	08:53	16:36						09:51	11:51	16:51				18:30	
Haibühi		09:13	11:10	17:20	19:48	08:21	10:21		17:15	08:54	16:37						09:52	11:52	16:52				18:31	
Abzw. Ottenzell		09:15	11:12	17:22	19:50	08:23	10:23		17:17	08:55	16:38						09:53	11:53	16:53				18:32	
Arnbruck, Bahnhof		09:17	11:14	17:24	19:52	08:25	10:25	15:07	17:19	08:57	16:40						09:54	11:54	16:54				18:33	
Eck		09:26	11:23	17:33	20:01	08:34	10:34	15:16	17:28	09:04	16:47						09:55	11:55	16:55				18:34	
Arnbruck, Dorfplatz		09:35	11:32	17:42	20:10	08:43	10:43	15:25	17:37	09:12	16:55						09:56	11:56	16:56				18:35	
Drachelsried, Dorfplatz		09:41	11:38		20:16	08:49	10:49	15:31	17:43	09:18	16:58						09:57	11:57	16:57				18:36	
Unterrehberg		11:39				08:50	10:50	15:32	17:44								09:58	11:58	16:58				18:37	
Frathau		11:40				08:51	10:51	15:33	17:45								09:59	11:59	16:59				18:38	
Oberried, Kindergarten		11:42				08:53	10:53	15:35	17:47								10:00	12:00	17:00				18:39	
Unterried, Gh. Köppl		11:43				08:54	10:54	15:36	17:48								10:02	12:02	17:02				18:40	
Haberbühl		11:45				08:56	10:56	15:38	17:50															18:41
Mais		11:46	20:20			08:57	10:57	15:39	17:51	09:22	17:02													18:42
Bodenmais, Mooshof		11:47	20:21			08:58	10:58	15:40	17:52	09:23	17:03													18:43
Bodenmais, Seniorenresidenz		11:48	20:22			08:59	10:59	15:42	17:53	09:24	17:04													18:44
Bodenmais, Joska Arkaden		11:49	20:23			09:00	11:00	15:43	17:54	09:25	17:05													18:45
Bodenmais, Rathaus	an	11:50	20:24			09:01	11:01	15:44	17:55	09:30	17:10													18:46

Mo - Fr + Sa/So von 15.05. - 31.10.2024

an werktäglichen Feiertagen (DE) Verkehr wie Mo-Fr: 20.05., 30.05., 15.08., 03.10.

Sa/So (CZ) von 18.05. - 13.10.2024

auch am 05.07., 06.07. und 28.09.2024

- o Bedienung durch Linie 690
- o hält nur zum Aussteigen

Trotz sorgfältiger Bearbeitung sind Fehler nicht auszuschließen Die Fahrplanangaben sind daher ohne Gewähr. Änderungen bleiben vorbehalten.

Mo - Fr + Sa/So ab 15.05. 2024 bis 31.10.2024

takt o st. sv. v DE 20.05., 30.05., 15.08., 03.10.

Sa/So (CZ) von 18.05. - 13.10.2024

takt v 05.07., 06.07. a 28.09.2024

- o spz zastavuje jen pro vystupování

**Geltungszeitraum für GUTi:**  
Montag-Freitag ab 8:00 Uhr  
Wochenende und Feiertage ganztägig



**RUFBUSLINIE 914**

Sommerau - Lam - Lambach - Höllhöhe - Rittsteig - Neukirchen b. Hl. Blut



Rufbus jetzt bestellen:  
**Wohin-du-willst-APP**  
od. 09971 / 1359498 od. online

	Anmeldeschluss	Montag - Freitag									Samstag/Sonn- und Feiertag											
		8:16	9:35	10:10	11:20	13:50	14:55	16:20	17:00	17:00	7:40	8:17	10:10	12:20	13:50	15:30	16:20	17:00	17:00	17:00		
Fahrt		001	003	005	007	009	011	013	015	017	019	021	023	025	027	029	031	033	035	037		
<b>Wanderparkplatz Reißbrücke **</b>	<b>ab</b>			<b>11:10</b>	<b>12:20</b>	<b>14:50</b>		<b>17:20</b>					<b>11:10</b>	<b>13:20</b>	<b>14:50</b>		<b>17:20</b>					
Sommerau		9:16	10:35	11:13	12:23	14:53		17:23			19:26		8:40		11:13	13:23	14:53		17:23		19:26	
Lohberg, Tierpark 2**			10:35	11:13									9:17	11:13	13:23							
Eggersberg		9:18	10:35	11:13	12:23	14:53		17:23			19:26		8:42	9:18	11:13	13:23	14:53		17:23		19:26	
Schwarzenbach Str., Abzw. Bühelweg		9:20	10:37	11:15	12:25	14:55		17:25			19:28		8:44		11:15	13:25	14:55		17:25		19:28	
Schwarzenbach, Kapelle		9:20	10:37	11:15	12:25	14:55		17:25			19:28		8:44		11:15	13:25	14:55		17:25		19:28	
Berghäusel		9:22	10:39	11:17	12:27	14:57		17:27			19:30		8:46	9:27	11:17	13:27	14:57		17:27		19:30	
<b>Lam, Bahnhof 2</b>	<b>an</b>	<b>9:25</b>	<b>10:42</b>	<b>11:20</b>	<b>12:30</b>	<b>15:00</b>		<b>17:30</b>			<b>19:33</b>		<b>8:50</b>	<b>9:30</b>	<b>11:20</b>	<b>13:30</b>	<b>15:00</b>		<b>17:30</b>		<b>19:33</b>	
Zug in Rl. Cham		9:34	-	11:34	12:56	15:34		17:36			19:36		9:34	9:34	11:34	13:34	15:34		17:36		19:36	
Zug aus Rl. Cham		09:00	10:28	10:28	12:28	14:54		17:32			19:31		08:28	08:28	10:28	12:28	14:28	16:28	17:32	18:28	19:31	20:29
<b>Lam, Bahnhof 2</b>	<b>ab</b>	<b>9:25</b>	<b>10:45</b>	<b>11:20</b>	<b>12:30</b>	<b>15:00</b>		<b>17:35</b>	<b>18:20</b>	<b>19:35</b>	<b>19:35</b>		<b>8:50</b>	<b>9:35</b>	<b>11:20</b>	<b>13:30</b>	<b>15:00</b>	<b>16:30</b>	<b>17:35</b>	<b>18:20</b>	<b>19:35</b>	<b>20:40</b>
Lam, Abzw. Bahnhof 2		9:25	10:45	11:20	12:30	15:00		17:35	18:20	19:35	19:35		8:50	9:35	11:20	13:30	15:00	16:30	17:35	18:20	19:35	20:40
Lam, Marktplatz 2		9:26	10:46	11:21	12:31	15:01		17:36	18:21	19:36	19:36		8:51	9:36	11:21	13:31	15:01	16:31	17:36	18:21	19:36	20:41
Hotel SonnBichl, Abzw.		9:28	10:48	11:23	12:33	15:03		17:38	18:23				9:38	11:23	13:33	15:03		17:38	18:23			
Oberschmelz, Abzw. Baumlager/Schmelz		9:28	10:48	11:23	12:33	15:03		17:38	18:23				9:38	11:23	13:33	15:03		17:38	18:23			
Oberschmelz, Abzw. Hopfenwaldstr.		9:29	10:49	11:25	12:35	15:05		17:40	18:25				9:39	11:25	13:35	15:05		17:40	18:25			
Lambach, Wanderparkplatz **		9:30	10:50	11:26	12:36	15:06		17:41	18:26				9:40	11:26	13:36	15:06		17:41	18:26			
Wanderparkplatz Sattel 3; **		9:35	10:55	11:31	12:41	15:11	15:55	17:46					9:45	11:31	13:41	15:11		17:46				
Lambach, Abzw. Maria Hilf 3; **		9:35	10:55	11:31	12:41	15:11	15:55	17:46					9:45	11:31	13:41	15:11		17:46				
Absetz, Gh. Tanneneck		9:42			12:45	15:15	16:00	17:50	18:30	19:44			9:52	11:37	13:45	15:15	16:34	17:50	18:30	19:44	20:47	
Neurittsteig		9:42			12:45	15:15	16:00	17:50	18:30	19:44			8:53	9:52	11:37	13:45	15:15	16:34	17:50	18:30	19:44	20:47
Rittsteig, Feuerwehrhaus		9:42			12:45	15:15	16:00	17:50	18:30	19:44			8:53	9:52	11:37	13:45	15:15	16:34	17:50	18:30	19:44	20:47
Rittsteig, Dorfplatz		9:42			12:45	15:15	16:00	17:50	18:30	19:44			8:53	9:52	11:37	13:45	15:15	16:34	17:50	18:30	19:44	20:47
Hanger		9:43			12:46	15:16	16:01	17:51	18:31	19:45			8:54	9:53	11:38	13:46	15:16	16:35	17:51	18:31	19:45	20:48
Krottenhof		9:43			12:46	15:16	16:01	17:51	18:31	19:45			8:54	9:53	11:38	13:46	15:16	16:35	17:51	18:31	19:45	20:48
Jägershof		9:43	11:00	11:35	12:46	15:16	16:01	17:51	18:31	19:45			9:53	11:38	13:46	15:16	16:35	17:51	18:31	19:45	20:48	
Hofberg		9:44	11:00	11:35	12:47	15:17	16:02	17:52	18:32	19:46			9:54	11:39	13:47	15:17	16:36	17:52	18:32	19:45	20:48	
Grauhof		9:44			12:47	15:17	16:02	17:52	18:32	19:46			8:55	9:54	11:39	13:47	15:17	16:36	17:52	18:32	19:47	20:50
Atzern		9:45			12:48	15:18	16:03	17:53	18:33	19:47			8:56	9:55	11:40	13:48	15:18	16:37	17:53	18:33	19:47	20:50
Höllhöhe		9:45	11:05	11:40	12:48	15:18	16:03	17:53	18:33	19:47			9:55	11:40	13:48	15:18	16:37	17:53	18:33	19:47	20:51	
Käger		9:46	11:06	11:41	12:49	15:19	16:04	17:54	18:34	19:48			9:56	11:41	13:49	15:19	16:38	17:54	18:34	19:48	20:51	
Vordermais		9:48	11:08	11:43	12:51	15:21	16:06	17:56	18:36	19:50			9:58	11:43	13:51	15:21	16:40	17:56	18:36	19:50	20:53	
Neukirchen Hl. Bl., Schule 2		9:49	11:09	11:44	12:52	15:22	16:07	17:57	18:37	19:51			8:58	9:59	11:44	13:52	15:22	16:40	17:57	18:37	19:51	20:54
<b>Neukirchen Hl. Bl., Marktstraße 2</b>		<b>9:50</b>	<b>11:10</b>	<b>11:45</b>	<b>12:53</b>	<b>15:23</b>	<b>16:08</b>	<b>17:58</b>	<b>18:38</b>	<b>19:52</b>			<b>8:58</b>	<b>10:00</b>	<b>11:45</b>	<b>13:53</b>	<b>15:23</b>	<b>16:40</b>	<b>17:58</b>	<b>18:38</b>	<b>19:52</b>	<b>20:55</b>
Neukirchen Hl. Bl., Walching 2		9:50	11:10	11:45	12:53	15:23	16:08	17:58	18:38	19:52			10:00	11:46	13:53	15:23		17:58	18:38	19:52	20:55	
Obere Au, Buswartehäuschen		9:50	11:10	11:45		15:23	16:08	17:58	18:38	19:52			10:00	11:46	13:53	15:23		17:58	18:38	19:52	20:55	
Untere Au, Naturlehrpfad		9:50	11:10	11:45		15:23	16:08	17:58	18:38	19:52			10:00	11:46	13:53	15:23		17:58	18:38	19:52	20:55	
<b>Brünst</b>	<b>an</b>	<b>9:52</b>	<b>11:12</b>	<b>11:47</b>		<b>15:25</b>	<b>16:10</b>	<b>18:00</b>	<b>18:40</b>	<b>19:54</b>			<b>10:02</b>	<b>11:48</b>	<b>13:55</b>	<b>15:25</b>		<b>18:00</b>	<b>18:40</b>	<b>19:54</b>	<b>20:57</b>	

1 kein Verkehr an gesetzlichen Feiertagen. Am 24. und 31.12. Verkehr nur bis 14.00 Uhr, auch wenn diese auf ein Wochenende fallen.  
 2 keine Unterwegsbedienun zwischen Lohberghütte, Tierpark; alle Haltestellen in Lam und Neukirchen Hl. Bl. untereinander (siehe Fahrplan 590)  
 3 Haltestelle Wanderparkplatz Sattel und Lambach, Abzw. Maria Hilf werden nur von 1.Mai bis 31.Oktober angefahren  
 \*\* keine Unterwegsbedienun zwischen den Haltestellen am Sattel und Lambach sowie Reißbrücke und Tierpark  
 \* Fahrtwunsch bitte bis 19:00 Uhr am Vortag anmelden

Die Abfahrtszeit kann sich je nach Fahrplanmeldungen um wenige Minuten verschieben. Der Bus fährt nur Haltestellen an, für die eine Anmeldung vorliegt. Die Haltestellen können nur in der angegebenen Reihenfolge angefahren werden. Die Anmeldung ist bis spätestens 60 Minuten vor der Abfahrt an der ersten Haltestelle möglich und kann telefonisch über die Fahrwunsch-zentrale unter der Telefonnummer 09971 / 1359498 (täglich 6:30 Uhr - 21:00 Uhr) oder online unter [www.landkreis-cham.de/rufbus](http://www.landkreis-cham.de/rufbus) oder über die **Wohin-du-willst-APP** erfolgen. Derzeit können max. 8 Personen gleichzeitig fahren.



**SO FUNKTIONIERTS:**

→ Anrufen unter **09971/1359498**.

(Die Anmeldung ist täglich von Montag bis Sonntag zwischen 6.30 und bis 21.00 Uhr möglich.)

→ Fahrtwunsch **bis spätestens 60 Minuten vor Abfahrt an der ersten Haltestelle** anmelden.

(Bitte beachten Sie auch den angegebenen Anmeldeschluss im Fahrplan bei der jeweiligen Fahrt.)

→ Unter [www.landkreis-cham.de/rufbus](http://www.landkreis-cham.de/rufbus) können Sie den Fahrtwunsch auch online buchen.

→ Zur **bestätigten Abfahrtszeit** an der vereinbarten **Haltestelle** warten.



**RUFBUSLINIE 914**

Neukirchen b. Hl. Bl. - Rittsteig - Höllhöhe - Lambach - Lam - Sommerau



Rufbus jetzt bestellen:  
**Wohin-du-willst-APP**  
od. 09971 / 1359498 od. online

Fahrt	Montag - Freitag <sup>1</sup>										3 Verkehr nur von 01. Mai bis 31. Oktober								
	Gültig ab 01.06.23										Samstag/Sonn- und Feiertag								
	Anmeldeschluss																		
	19:00 "	7:20	9:16	10:50	13:00	14:30	15:46	17:00	17:00		19:00 "	7:46	9:16	11:16	13:00	14:30	15:46	17:00	17:00
	002	004	006	008	010	012	014	016	018		020	022	024	026	028	030	032	034	036
<b>Brünst</b>	<b>6:15</b>	<b>8:20</b>	<b>10:00</b>		<b>14:00</b>		<b>16:46</b>				<b>8:46</b>		<b>12:16</b>	<b>14:00</b>		<b>16:46</b>			
Untere Au, Naturlehrpfad	6:18	8:22	10:02		14:02		16:48				8:48		12:18	14:02		16:48			
Obere Au, Buswartehäuschen	6:18	8:22	10:02		14:02		16:48				8:48		12:18	14:02		16:48			
Neukirchen Hl. Bl., Walching 2	6:20		10:04				16:50					10:00	12:20			16:50			
<b>Neukirchen Hl. Bl., Marktstraße 2</b>	<b>6:20</b>	<b>8:25</b>	<b>10:04</b>			<b>15:30</b>	<b>16:50</b>	<b>18:05</b>	<b>18:56</b>	<b>7:55</b>	<b>8:50</b>	10:00	<b>12:20</b>			<b>16:50</b>	<b>18:05</b>	<b>18:56</b>	
Neukirchen Hl. Bl., Schule 2	6:22		10:06			15:32	16:52	18:07	18:58	7:57		10:02	12:22			16:52	18:07	18:58	
Vordermais	6:25		10:09			15:35	16:55	18:09	19:00	8:00		10:05	12:25		15:35	16:55	18:09	19:00	
Kager	6:25	8:25	10:09			15:35	16:55	18:09	19:00	8:00		10:05	12:25		15:35	16:55	18:09	19:00	
Höllhöhe	6:25	8:25	10:09			15:35	16:55	18:09	19:00	8:00		10:05	12:25		15:35	16:55	18:09	19:00	
Ätzlern	6:30	8:30	10:10			15:40	16:55		19:00	8:05	8:55	10:10	12:30		15:40	16:55		19:00	
Grauhof	6:31	8:31	10:11			15:41	16:56		19:01	8:06	8:56	10:11	12:31		15:41	16:56		19:01	
Hofberg	6:32	8:32	10:12	11:48	14:10	15:42	16:57	18:12	19:02	8:07	8:57	10:12	12:32	14:10	15:42	16:57	18:12	19:02	
Jägershof	6:32	8:32	10:12	11:48	14:10	15:42	16:57	18:12	19:02	8:07	8:57	10:12	12:32	14:10	15:42	16:57	18:12	19:02	
Krottenhof	6:33	8:33	10:13	11:48		15:43	16:58		19:03	8:08	8:58	10:13	12:33		15:43	16:58		19:03	
Hanger	6:33	8:33	10:13	11:48		15:43	16:58		19:03	8:08	8:58	10:13	12:33		15:43	16:58		19:03	
Rittsteig, Dorfplatz	6:35	8:35	10:15	11:50		15:45	17:00		19:05	8:10	9:00	10:15	12:35		15:45	17:00		19:05	
Rittsteig, Feuerwehrhaus	6:35	8:35	10:15	11:50		15:45	17:00		19:05	8:10	9:00	10:15	12:35		15:45	17:00		19:05	
Neurittsteig	6:35	8:35	10:15	11:50		15:45	17:00		19:05	8:10	9:00	10:15	12:35		15:45	17:00		19:05	
Absetz, Gh. Tanneneck	6:35	8:35	10:15	11:50	14:12	15:45	17:00		19:05	8:15	9:05	10:15	12:35	14:12	15:45	17:00		19:05	
Lambach, Abzw. Maria Hilf 3. **				12:00	14:15	15:55	17:10						12:40	14:15	15:55	17:10			
Wanderparkplatz Sattel 3. **				12:00	14:15	15:55	17:10						12:40	14:15	15:55	17:10			
Lambach, Wanderparkplatz **		8:43		12:03	14:18	15:58	17:13	18:15	19:13	8:23	9:13		12:43	14:18	15:58	17:13	18:15	19:13	
Oberschmelz, Abzw. Hopfenwaldstr.		8:45		12:05	14:20	16:00	17:15	18:17	19:15	8:25	9:15		12:45	14:20	16:00	17:15	18:17	19:15	
Oberschmelz, Abzw. Baumlager/Schmelz		8:45		12:05	14:20	16:00	17:15	18:17	19:15	8:25	9:15		12:45	14:20	16:00	17:15	18:17	19:15	
Hotel Sonnbiel, Abzw.		8:45		12:05	14:20	16:00	17:15	18:17	19:15	8:25	9:15		12:45	14:20	16:00	17:15	18:17	19:15	
Lam, Marktplatz 2	6:45	8:49	10:24	12:09	14:24	16:04	17:19	19:19	19:19	8:29	9:19	10:24	12:49	14:24	16:04	17:19	19:19	19:19	
Lam, Abzw. Bahnhof 2	6:45	8:49	10:24	12:09	14:24	16:04	17:19	19:19	19:19	8:29	9:19	10:24	12:49	14:24	16:04	17:19	19:19	19:19	
<b>Lam, Bahnhof 2</b>	<b>6:46</b>	<b>8:50</b>	<b>10:25</b>	<b>12:10</b>	<b>14:25</b>	<b>17:20</b>			<b>19:20</b>	<b>8:30</b>	<b>9:20</b>	<b>10:25</b>	<b>12:50</b>	<b>14:25</b>	<b>16:05</b>	<b>17:20</b>		<b>19:20</b>	
Zug in Ri. Cham	7:02	9:34	11:34	12:56	15:34	17:36			19:36	-	9:34	11:34	13:34	14:54	-	17:36		19:36	
Zug aus Ri Cham	06:55	09:00	10:28	-	13:49	17:32			19:31	08:28	08:28	10:28	12:28	14:28	16:28	17:32		19:31	
<b>Lam, Bahnhof 2</b>	<b>9:02</b>	<b>10:30</b>	<b>12:10</b>	<b>14:25</b>	<b>17:20</b>				<b>19:20</b>	<b>8:30</b>	<b>9:20</b>	<b>10:30</b>	<b>12:50</b>	<b>14:25</b>	<b>17:20</b>		<b>19:20</b>		
Berghäusel	9:05	10:33	12:13	14:28	17:23				19:23	8:32	9:23	10:33	12:53	14:28	17:23		19:23		
Schwarzenbach, Kapelle	9:05	10:33	12:13	14:28	17:23				19:23	8:32	9:23	10:33	12:53	14:28	17:23		19:23		
Schwarzenbacher Str, Abzw. Bühelweg	9:05	10:33	12:13	14:28	17:23				19:23	8:32	9:23	10:33	12:53	14:28	17:23		19:23		
Eggersberg	9:10	10:38	12:18	14:33	17:28				19:25	8:37	9:28	10:38	12:58	14:33	17:28		19:25		
Lohberghütte, Tierpark 2. **		10:39	12:19						19:26	8:38	9:29		12:59				19:26		
Sommerau	9:12	10:40	12:20	14:35	17:30				19:28	8:39	9:30	10:40	13:00	14:35	17:30		19:28		
<b>Wanderparkplatz, Reißbrücke **</b>	<b>9:13</b>	<b>10:41</b>	<b>12:21</b>	<b>14:36</b>						<b>8:40</b>	<b>9:31</b>	<b>10:41</b>	<b>13:01</b>	<b>14:36</b>		<b>17:31</b>			

1 kein Verkehr an gesetzlichen Feiertagen. Am 24. und 31.12. Verkehr nur bis 14:00 Uhr, auch wenn diese auf ein Wochenende fallen.

2 keine Unterwegsbedienung zwischen Lohberghütte, Tierpark; alle Haltestellen in Lam und Neukirchen Hl. Bl. untereinander (siehe Fahrplan 590)

3 Haltestelle Wanderparkplatz Sattel und Lambach, Abzw. Maria Hilf werden nur von 1. Mai bis 31. Oktober angefahren

\*\* keine Unterwegsbedienung zwischen den Haltestellen am Sattel und Lambach sowie Reißbrücke und Tierpark

\* Fahrtwunsch bitte bis 19:00 Uhr am Vortag anmelden

Die Abfahrtszeit kann sich je nach Fahrplanmeldungen um wenige Minuten verschieben. Der Bus fährt nur Haltestellen an, für die eine Anmeldung vorliegt. Die Haltestellen können nur in der angegebenen Reihenfolge angefahren werden. Die Anmeldung ist bis spätestens 60 Minuten vor der Abfahrt an der ersten Haltestelle möglich und kann telefonisch über die Fahrwunsch-zentrale unter der Telefonnummer 09971 / 1359498 (täglich 6:30 Uhr - 21:00 Uhr) oder online unter [www.landkreis-cham.de/rufbus](http://www.landkreis-cham.de/rufbus) oder über die **Wohin-du-willst-APP** erfolgen. Derzeit können max. 8 Personen gleichzeitig fahren.





# 6198 Bodenmais - Arbersee - Arber Bergbahn und zurück

**Schwarz: täglich vom 15.05. – 03.11.2024**  
**zusätzlich Rot: täglich vom 27.07. – 03.11.2024**

	6198 101	6198 103	6198 105	6198 107	6198 109	6198 111	6198 113	6198 115	6198 117	6198 119	6198 121
<b>Waldbahn aus Zwiesel RB37</b>  an	8:23	9:23	9:23	10:23	10:23	11:23	11:23	12:23	14:23	15:23	16:23
Bodenmais, Rathaus ab	9:00	9:30	10:00	10:30	11:00	11:30	12:00	13:08	15:08	16:08	17:08
Bodenmais, Cafe Winkelstüberl	9:03	9:33	10:03	10:33	11:03	11:33	12:03	13:11	15:11	16:11	17:11
Silberberg Sesselbahn, Talstation	9:05	9:35	10:05	10:35	11:05	11:35	12:05	13:13	15:13	16:13	17:13
Schönebene	9:08	9:38	10:08	10:38	11:08	11:38	12:08	13:16	15:16	16:16	17:16
Hochstraße, Abzweig Rodelbahn	9:11	9:41	10:11	10:41	11:11	11:41	12:11	13:19	15:19	16:19	17:19
Bretterschachten, Langlaufzentrum	9:15	9:45	10:15	10:45	11:15	11:45	12:15	13:23	15:23	16:23	17:23
Arbersee	9:20	9:50	10:20	10:50	11:20	11:50	12:20	13:28	15:28	16:28	17:28
Arber Bergbahn Talstation an	9:25	9:55	10:25	10:55	11:25	11:55	12:25	13:33	15:33	16:33	17:33
<b>Anschlussverbindung</b> 											
Linie 6081 nach Bay.Eisenstein ab	9:27			11:20			12:40			16:40	
Linie 590 nach Lam, Lohberg ab	9:36				11:36				15:36	16:36	

	6198 102	6198 104	6198 106	6198 108	6198 110	6198 112	6198 114	6198 116	6198 118	6198 120	6198 122
<b>Anschlussverbindung</b> 											
Linie 590 aus Lam, Lohberg an	9:24				11:28			14:20			
Linie 6081 aus Bay.Eisenstein an	9:17			10:34			12:34	14:32	15:17	16:33	17:17
Arber Bergbahn, Talstation ab	9:30	10:00	10:30	11:00	11:30	12:00	13:36	14:36	15:36	16:36	17:36
Arbersee	9:35	10:05	10:35	11:05	11:35	12:05	13:41	14:41	15:41	16:41	17:41
Bretterschachten, Langlaufzentrum	9:40	10:10	10:40	11:10	11:40	12:10	13:46	14:46	15:46	16:46	17:46
Hochstraße, Abzweig Rodelbahn	9:44	10:14	10:44	11:14	11:44	12:14	13:50	14:50	15:50	16:50	17:50
Schönebene	9:47	10:17	10:47	11:17	11:47	12:17	13:53	14:53	15:53	16:53	17:53
Silberberg Sesselbahn, Talstation	9:50	10:20	10:50	11:20	11:50	12:20	13:56	14:56	15:56	16:56	17:56
Bodenmais, Hotel Waldeck	9:52	10:22	10:52	11:22	11:52	12:22	13:58	14:58	15:58	16:58	17:58
Bodenmais, Rathaus an	9:55	10:25	10:55	11:25	11:55	12:25	14:01	15:01	16:01	17:01	18:01
<b>Waldbahn nach Zwiesel RB37</b>  ab		10:29		11:29		12:29	14:29	15:29	16:29	17:29	18:29
<a href="http://www.bayerwald-ticket.com">www.bayerwald-ticket.com</a>											



**RBO**

RBO Regionalbus Ostbayern GmbH  
 Außenstelle Regen Gewerbestraße 5, 94209  
 Regen, Tel. 09921 / 5968,  
 RBO.Regen@deutschebahn.com



Wenzl Freizeit- und Touristik GmbH &  
 Co.KG  
 Bahnhofstraße 75, 94249 Bodenmais  
 Tel. 09924/7015  
 wenzl-bodenmais.de



Preiswert mobil mit Bus und Bahn.  
 Mit GUTi sogar gratis!



Verbundtarif  
 DonauWald

RBO Regionalbus Ostbayern GmbH • Niederlassung Süd • Aussenstelle Regen • Gewerbestraße 5 • 94209 Regen • 09921/ 5968



## 6081 Bayer.Eisenstein - Arber Bergbahn und zurück



RBO

	Minuten	002	014	004	006	016	008	010	012
Bay. Eisenstein, Tankstelle/Bahnhofstraße	ab	8:56	10:13	12:13	-	14:11	-	16:12	-
Waldbahn aus Plattling RB35	an	8:12	10:12	12:12	12:12	14:12	14:12	16:12	16:12
<b>Bayer.Eisenstein, Bahnhof</b>	<b>ab</b>	<b>9:00</b>	<b>10:17</b>	<b>12:17</b>	<b>13:00</b>	<b>14:15</b>	<b>15:00</b>	<b>16:16</b>	<b>17:00</b>
Bayer.Eisenstein, Local-Bahn-Museum		9:01	10:18	12:18	13:01	14:16	15:01	16:17	17:01
Bayer.Eisenstein, P-Grenzübergang		9:02	10:19	12:19	13:02	14:17	15:02	16:18	17:02
Bayer.Eisenstein, Bayer. Häusl		9:05	10:22	12:22	13:05	14:20	15:05	16:21	17:05
Bayer.Eisenstein, Neuhütte		9:07	10:24	12:24	13:07	14:22	15:07	16:23	17:07
Brennes Sporthotel		9:15	10:32	12:32	13:15	14:30	15:15	16:31	17:15
Thurnhoflift, Hast.		9:16	10:33	12:33	13:16	14:31	15:16	16:32	17:16
<b>Arber Bergbahn, Talstation</b>	<b>an</b>	<b>9:17</b>	<b>10:34</b>	<b>12:34</b>	<b>13:17</b>	<b>14:32</b>	<b>15:17</b>	<b>16:33</b>	<b>17:17</b>
Anschlussverbindungen									
Linie 6198 nach Bodenmais	ab	9:30	11:00*	13:36	13:36	14:36*	15:36	16:36	17:36
Linie 590 nach Lam, Lohberg	ab	09:36:00	11:36			14:35	15:36	16:36	

	Minuten	001	003	013	005	007	015	009	011
Anschlussverbindungen									
Linie 6198 aus Bodenmais	an	9:25	10:55*	12:25				16:33	
Linie 590 aus Lam, Lohberg	an	09:24 **				14:18		16:36 **	
<b>Arber Bergbahn Talstation</b>	<b>ab</b>	<b>9:27</b>	<b>11:20</b>	<b>12:40</b>	<b>13:23</b>	<b>14:35</b>	<b>15:25</b>	<b>16:40</b>	<b>17:23</b>
Thurnhoflift, Hast.		9:28	11:21	12:41	13:24	14:36	15:26	16:41	17:24
Brennes Sporthotel		9:29	11:22	12:42	13:25	14:37	15:27	16:42	17:25
Bayer.Eisenstein, Neuhütte		9:35	11:28	12:48	13:31	14:43	15:33	16:48	17:31
Bayer.Eisenstein, Bayer. Häusl		9:36	11:30	12:50	13:33	14:45	15:35	16:50	17:33
Bayer.Eisenstein, P-Grenzübergang		9:38	11:32	12:52	13:35	14:47	15:37	16:52	17:35
Bayer.Eisenstein, Tankstelle/Bahnhofstraße		9:39	11:33	12:53	13:36	14:48	15:38	16:53	17:36
Bayer.Eisenstein, Local-Bahn-Museum		9:40	11:34	12:54	13:37	14:49	15:39	16:54	17:37
<b>Bayer.Eisenstein, Bahnhof</b>	<b>an</b>	<b>9:41</b>	<b>11:35</b>	<b>12:55</b>	<b>13:38</b>	<b>14:50</b>	<b>15:40</b>	<b>16:55</b>	<b>17:38</b>
Waldbahn nach Plattling RB35	ab	9:44	11:42	13:42	13:42	15:44	15:44	17:42	17:42

© RBO GmbH • Internet: www.dbregio-bus-bayern.de • e-mail: RBO.Regen@deutschebahn.com

[www.bayerwald-ticket.com](http://www.bayerwald-ticket.com)

\* in der Zeit vom 27.07.2024 - 03.11.2024

**\*\*Umstieg bei Haltestelle  
Brennes, Sporthotel**

Sommersaison: täglich  
Gültig ab 01.05.2024 bis 03.11.2024



**gültig ab 10.12.2023 bis 14.12.2024**



RB 35 Bayerisch Eisenstein - Ludwigsthal - Gotteszell - Plattling							
Zug	RB35 83918 2. 2. 2.	RB35 83920 2. 2. 2.	RB35 83924 2. 2. 2.	RB35 83928 2. 2. 2.	RB35 83930 2. 2. 2.	RB35 83932 2. 2. 2.	
von							
Bayerisch Eisenstein	9 44	10 42	11 42	12 42	13 42	14 42	
Ludwigsthal	9 52	10 50	11 50	12 50	13 50	14 50	
Zwiesel (Bay) <span>RB 36</span> <span>RB 37</span>	9 57	10 55	11 55	12 55	13 55	14 55	
Zwiesel (Bay)	9 59	10 58	11 58	12 58	13 58	14 58	
Bettmannsäge	10 03	11 02	12 02	13 02	14 02	15 02	
Regen	10 09	11 08	12 08	13 08	14 08	15 08	
Triefenried	10 16	11 15	12 15	13 15	14 15	15 15	
Gotteszell <span>RB 38</span>	10 22	11 21	12 21	13 21	14 21	15 21	
nach							

- Fahrplanauszug -

RB 35 Plattling - Gotteszell - Ludwigsthal - Bayerisch Eisenstein							
Zug	RB35 83917 2. 2. 2.	RB35 83919 2. 2. 2.	RB35 83921 2. 2. 2.	RB35 83923 2. 2. 2.	RB35 83927 2. 2. 2.	RB35 83931 2. 2. 2.	RB35 83933 2. 2. 2.
von							
Gotteszell <span>RB 38</span>	9 34	10 35	11 34	12 34	13 34	14 34	15 34
Triefenried	9 40	10 41	11 40	12 40	13 40	14 40	15 40
Regen	9 47	10 48	11 47	12 47	13 47	14 47	15 47
Bettmannsäge	9 53	10 53	11 53	12 53	13 53	14 53	15 53
Zwiesel (Bay) <span>RB 36</span> <span>RB 37</span>	9 57	10 57	11 57	12 57	13 57	14 57	15 57
Zwiesel (Bay)	9 59	10 59	11 59	12 59	13 59	14 59	15 59
Ludwigsthal	10 04	11 04	12 04	13 04	14 04	15 04	16 04
Bayerisch Eisenstein	10 12	11 12	12 12	13 12	14 12	15 12	16 12
nach							

- Fahrplanauszug -

**Allgemeine Hinweise**

- RB35/ RB36/ RB37/ RB38 waldbahn, Züge führen 2. Klasse
- Ü Übergangszeiten von 6, 7, ... Minuten (ohne Zeitangabe 5 Minuten)
- U Uhrzeit kursiv gedruckt – Anschlusszug
- U Uhrzeit kursiv und fett gedruckt – Anschlusszug Fernverkehr
- ♿ Zug führt einen für Rollstuhlfahrer geeigneten Wagen mit extra breiten Türen, Stellflächen für Rollstühle und behindertengerechtem WC (Kleinstabtoilette)
- ♿ Zug mit Stellplätzen im Fahradabteil, Mehrweckabteil, Fahrradmitnahme begrenzt möglich
- I Zug hält nicht an dieser Station
- J Zug verkehrt nicht täglich
- O Zug fährt nur bei Bedarf
- X Zug hält nur bei Bedarf
- Bus Busanschluss, Mo - Fr
- ♿ Anschluss an den Geländebus des Nationalparks, Fahrt täglich

Anschlusszug grau hinterlegt

**Ausgangszug:** Sobald die Stationsanzeige im Zug Ihre gewünschte Ausstiegs-Station anzeigt, drücken Sie bitte auf die Haltewunsch-Taste. Zur Bestätigung für Sie erscheint in der Stationsanzeige "Wagen hält".

**Einsteigen:** Stellen Sie sich bitte rechtzeitig zur planmäßigen Abfahrtszeit des Zuges so auf den Bahnsteig, dass unser Triebfahrzeugführer Sie sieht.

In den Zügen der waldbahn ist Taxibestellung durch das Servicepersonal möglich.

Bei dem Bus- und Zuganschlüssen handelt es sich um eine Auswahl.



Hunde tragen Maulkorb im Zug!  
(gem. TBL §15)

Fahrplan gültig vom 10.12.2023 bis 14.12.2024

Änderungen vorbehalten. Alle Angaben ohne Gewähr. Stand 14.11.2023

waldbahn-Kundencenter  
Bahnhofplatz 3  
94234 Viechtach

E-Mail: info@laenderbahn.com  
Internet: www.waldbahn.de  
Hotline: 089 5488897-25



## Kostenlose Fahrten nach CZ mit dem GUTi-Ticket

Dank der bayerisch-tschechischen Fahrscheinkooperation können grenzüberschreitende Wanderungen und Ausflüge mit Bus und Bahn im westlichen Bereich der Bezirke Pilsen und Südböhmen kostenlos unternommen werden. Siehe Kartenausschnitt (Seite 38/39) mit eingetragenen Ausflusstipps.

Die wichtigsten Informationen zur Fahrscheinkooperation und eine Auflistung aller Linien (Bus und Bahn) finden sie unter [www.bayerwald-ticket.com/fahrplaene-im-tarifgebiet-bayerwald-ticket-guti/](http://www.bayerwald-ticket.com/fahrplaene-im-tarifgebiet-bayerwald-ticket-guti/) und [www.regionale-mobilitaet.de](http://www.regionale-mobilitaet.de)

**Für alle Fahrten/Unternehmungen nach Tschechien gültigen Ausweis nicht vergessen.**

Seite 26-27

## Mit dem grenzüberschreitenden Bus VLC 618 / CZ 982 von Lam über Rittsteig - Nýrsko (CZ) nach Hamry oder Klatovy



### AUSFLUGSTIPPS

- » **KLATOVY:** Schwarzer Turm, Rathaus, Barockapotheke, Katakomben, Glaspavillon, Stadtbefestigung  
Zur Stadtbesichtigung bitte bei Haltestelle Klatovy, Tylovo nář aussteigen
- » **WANDERTIPP:** Von Hamry über den Gr. Osser nach Lam

### KOSTENLOSE DEUTSCHE STADTFÜHRUNGEN durch Klatovy

Im Zeitraum vom 20. Juli bis 31. August 2024 finden jeden Samstag kostenlose deutsche Stadtführungen durch Klatovy statt. Organisiert von der Stadt Klatovy.

Stadtführer: Mgr. Pavel Koura, Klatovy, Tel. 00420 724092224

Treffpunkt: 12:15 Uhr Tourist-Info Klatovy (Eckhaus Nr. 66 - auf der oberen Seite des Marktplatzes) Besichtigungsdauer: ca. 80 min.

Die Besichtigung ist kostenlos und findet bei jedem Wetter statt. Keine Anmeldung erforderlich.

## Mit dem grenzüberschreitenden Wanderbus **VLC 520 / CZ 651** von **Furth im Wald** über **Domažlice** zum **tschechischen Berg Čerchov**



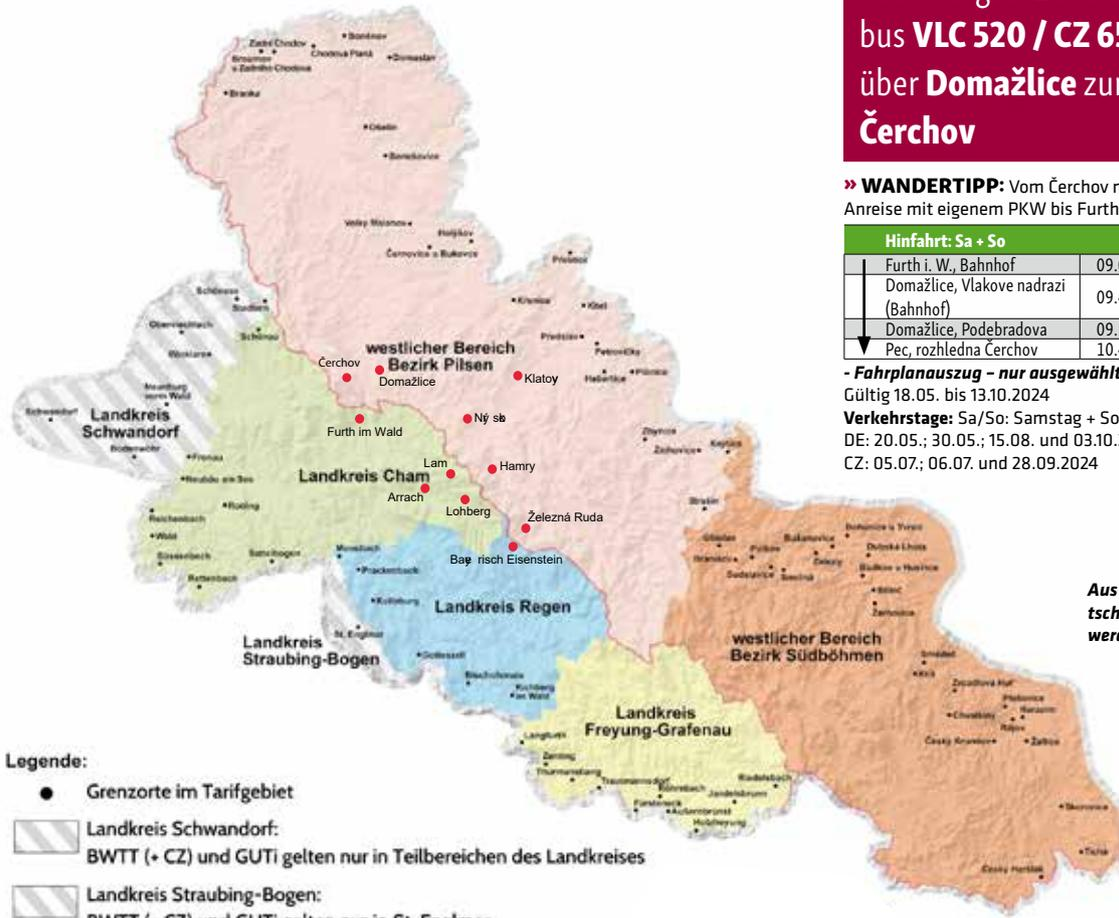
» **WANDERTIPP:** Vom Čerchov nach Furth im Wald (Gehzeit: ca. 5 Stunden)  
Anreise mit eigenem PKW bis Furth im Wald

Hinfahrt: Sa + So		Rückfahrt: Sa + So	
↓	Furth i. W., Bahnhof	09.05	18.28
	Domažlice, Vlakove nadrazi (Bahnhof)	09.45	14.25 17.55
	Domažlice, Podebradova	09.55	14.21 17.51
↑	Pec, rozhledna Čerchov	10.40	13.40 17.15

- **Fahrplanauszug** - nur ausgewählte Fahrten und Stationen dargestellt -  
Gültig 18.05. bis 13.10.2024

**Verkehrstage:** Sa/So: Samstag + Sonntag und an folgenden Feiertagen  
DE: 20.05.; 30.05.; 15.08. und 03.10.2024  
CZ: 05.07.; 06.07. und 28.09.2024

*Aus platztechnischen Gründen können nur einige tschechische Ausflugsempfehlungen dargestellt werden.*



- Legende:**
- Grenzzorte im Tarifgebiet
  - ▨ Landkreis Schwandorf: BWTT (+ CZ) und GUTi gelten nur in Teilbereichen des Landkreises
  - ▨ Landkreis Straubing-Bogen: BWTT (+ CZ) und GUTi gelten nur in St. Englmar
  - Tipps für grenzüberschreitende Ausflüge mit Bus und Bahn

## Mit dem grenzüberschreitenden **Zug Alex / EX** von **Furth im Wald** nach **Domažlice**



Hinfahrt: täglich	Sa/So	Rückfahrt: täglich	Sa/So
↓	Furth i. W., Bahnhof	09.00	12.20 14.20 16:20 18:21 18.58
↑	Domažlice, Bahnhof	09.59 11.59 13.59	09.22 12.01 14.01 16.01 18.01 18.36

- **Fahrplanauszug** - nur ausgewählte Fahrten und Stationen dargestellt -

Vom Bahnhof Domažlice zum Stadtzentrum zu Fuß ca. 20 min.  
Oder mit dem Bus in das Stadtzentrum (mit GUTi kostenlos).

## Mit der Tschechischen Staatsbahn (**Strecke 183 / Linie P24 und R16**) ab **Grenzbahnhof Bayerisch Eisenstein** nach **Klatovy, Bahnhof**



Hinfahrt: täglich	Rückfahrt: täglich
↓	Bayr. Eisenstein, Bahnhof
↑	Klatovy, Bahnhof

- **Fahrplanauszug** - nur ausgewählte Fahrten und Stationen dargestellt -

Vom Bahnhof Klatovy zum Stadtzentrum zu Fuß ca. 35 min

# Das Lamer Winkel Team wünscht Ihnen schöne Urlaubstage!

**Ausflugstipps, Touren, Gastronomie und vieles mehr...**

Ihr Mobiler Urlaubsservice  
Naturpark Oberer Bayerischer Wald



Alle Urlaubsinformationen auf Ihrem Smartphone  
QR-Code scannen und schon geht's los!

## **Tourist-Info Lam**

Marktplatz 1 · 93462 Lam

Tel. +49 (0) 99 43 - 777

Mail: [tourist@lam.de](mailto:tourist@lam.de)

## **Tourist-Info Arrach**

Lamer Straße 78 · 93474 Arrach

Tel. +49 (0) 9943 - 1035

Mail: [tourist@arrach.de](mailto:tourist@arrach.de)

## **Tourist-Info Lohberg**

Rathausweg 1a · 93470 Lohberg

Telefon: +49 (0) 9943 - 9413 13

Mail: [tourist@lohberg.de](mailto:tourist@lohberg.de)

[www.lamer-winkel.bayern](http://www.lamer-winkel.bayern)